

## Ημερήσια έκθεση επιδημιολογικής επιτήρησης λοίμωξης από το νέο κορωνοϊό (COVID-19)

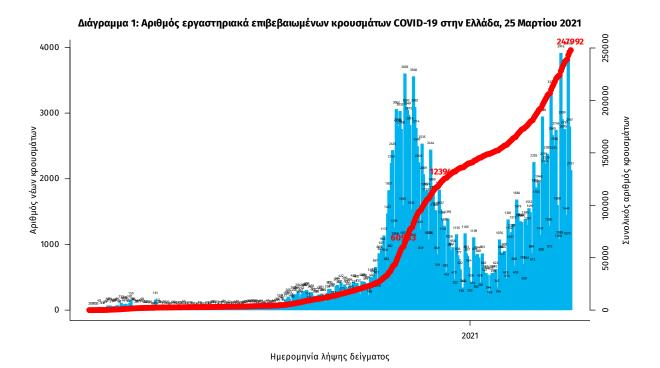
## Δεδομένα έως 25 Μαρτίου 2021, ώρα 15:00

## Εισαγωγή

Τα στοιχεία που παρουσιάζονται αφορούν περιστατικά από την επιδημιολογική επιτήρηση της νόσου από το νέο κορωνοϊό (COVID-19), με βάση τα δεδομένα που έχουν δηλωθεί στον ΕΟΔΥ και καταγραφεί μέχρι τις 25 Μαρτίου 2021 (ώρα 15:00).

Τα νέα εργαστηριακά επιβεβαιωμένα κρούσματα της νόσου που καταγράφηκαν τις τελευταίες 24 ώρες είναι 2.588, εκ των οποίων 8 εντοπίστηκαν κατόπιν ελέγχων στις πύλες εισόδου της χώρας. Ο συνολικός αριθμός των κρουσμάτων ανέρχεται σε 247.992 (ημερήσια μεταβολή +1.1%), εκ των οποίων 51.5% άνδρες. Με βάση τα επιβεβαιωμένα κρούσματα των τελευταίων 7 ημερών, 76 θεωρούνται σχετιζόμενα με ταξίδι από το εξωτερικό και 2.969 είναι σχετιζόμενα με ήδη γνωστό κρούσμα.

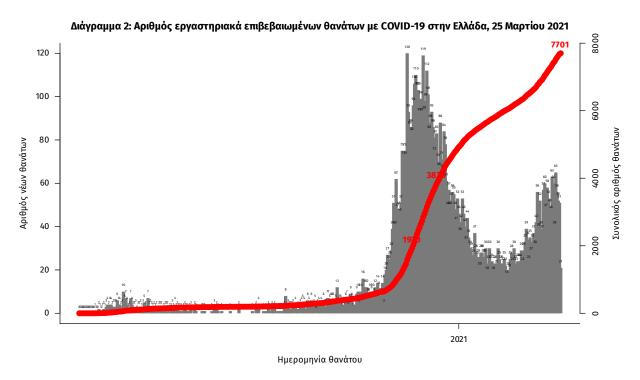
**Ημερήσια εξέλιξη της πανδημίας**: Η ημερήσια κατανομή των επιβεβαιωμένων κρουσμάτων είναι η ακόλουθη (η γραμμή παριστάνει την συνολική, αθροιστική κατανομή των κρουσμάτων).



Σημ.: οι στήλες στο Διάγραμμα 1 εκφράζουν τον αριθμό νέων κρουσμάτων με βάση την ημερομηνία λήψης εργαστηριακού δείγματος, και όχι με βάση την ημερομηνία ανακοίνωσης των κρουσμάτων.

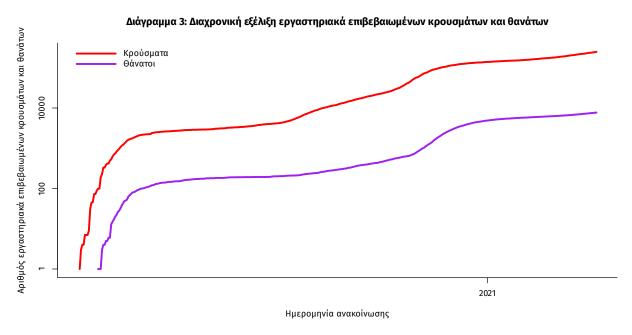
<sup>&</sup>lt;sup>1</sup>Ο συνολικός αριθμός επιβεβαιωμένων κρουσμάτων έχει αναθεωρηθεί κατόπιν ελέγχου των δεδομένων.

Οι νέοι **θάνατο**ι ασθενών με COVID-19 είναι **52**, ενώ από την έναρξη της επιδημίας έχουν καταγραφεί συνολικά **7.701 θάνατο**ι. Το 95.7% είχε υποκείμενο νόσημα ή/και ηλικία 70 ετών και άνω.



Σημ.: οι στήλες στο Διάγραμμα 2 εκφράζουν τον αριθμό νέων θανάτων με βάση την ημερομηνία θανάτου

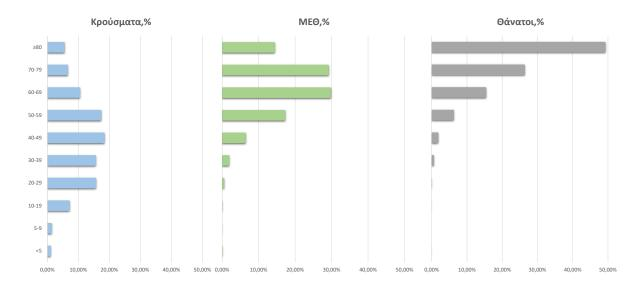
Η διαχρονική εξέλιξη των συνολικών κρουσμάτων και συνολικού αριθμού των θανάτων ασθενών COVID-19 παρουσιάζεται στο ακόλουθο διάγραμμα.



Σημ.: ευθεία γραμμή υποδηλώνει εκθετικό ρυθμό αύξησης της ασθένειας (σε λογαριθμική κλίμακα)

Ο αριθμός των ασθενών που νοσηλεύονται διασωληνωμένοι είναι 706 (64.9% άνδρες). Η διάμεση ηλικία τους είναι 68 έτη. Το 82.2% έχει υποκείμενο νόσημα ή/και ηλικία 70 ετών και άνω. Από την αρχή της πανδημίας έχουν εξέλθει από τις ΜΕΘ 1.643 ασθενείς. Οι εισαγωγές² νέων ασθενών Covid-19 στα νοσοκομεία της επικράτειας είναι 439 (ημερήσια μεταβολή -7.77%). Ο μέσος όρος εισαγωγών του επταημέρου είναι 480 ασθενείς.Η διάμεση ηλικία των κρουσμάτων είναι 44 έτη (εύρος 0.2 έως 105 έτη), ενώ η διάμεση ηλικία των θανόντων είναι 79 έτη (εύρος 0 έως 103 έτη).





Ακολούθως παρουσιάζεται η ηλικιακή κατανομή των (α) συνολικών κρουσμάτων, (β) των περιστατικών που κατέληξαν σε θάνατο και (γ) των ασθενών που νοσηλεύονται διασωληνωμένοι:

Πίνακας 1: Ηλικιακή κατανομή επιβεβαιωμένων κρουσμάτων COVID-19

	Σύνολο κρουσμάτων COVID-19*	Θάνατοι ασθενών με COVID-19	Νοσηλευόμενοι διασωληνωθέντες	
Σύνολο				
0 – 17 ετών	17834 (7.3%)	2 (0.0%)	0 (0.0%)	
18 – 39 ετών	82403 (33.9%)	51 (0.7%)	14 (2.0%)	
40 – 64 ετών	102256 (42.0%)	1117 (14.5%)	251 (35.6%)	
65 και άνω	40750 (16.8%)	6531 (84.8%)	441 (62.5%)	
Άνδρες				
0 – 17 ετών	9408 (7.5%)	1 (0.0%)	0 (0.0%)	
18 – 39 ετών	43863 (35.1%)	42 (0.9%)	8 (1.7%)	
40 – 64 ετών	51889 (41.5%)	783 (17.3%)	170 (37.0%)	
65 και άνω	19885 (15.9%)	3697 (81.7%)	281 (61.2%)	
Γυναίκες				
0 – 17 ετών	8425 (7.1%)	1 (0.0%)	0 (0.0%)	
18 – 39 ετών	38534 (32.6%)	9 (0.3%)	6 (2.4%)	
40 – 64 ετών	50355 (42.6%)	334 (10.5%)	81 (32.8%)	
65 και άνω	20862 (17.7%)	2834 (89.2%)	160 (64.8%)	

<sup>\*</sup> Τα στοιχεία αφορούν τα κρούσματα εκείνα για τα οποία είναι γνωστή και επιβεβαιωμένη η ηλικία τους

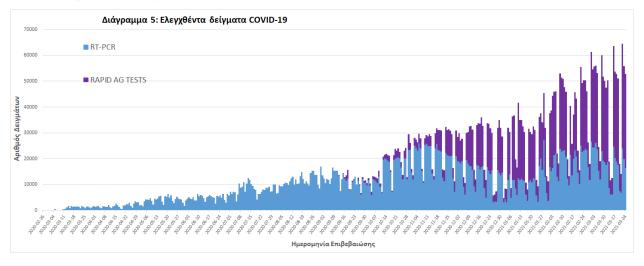
 $<sup>^{2}</sup>$ τα δεδομένα αφορούν τις εισαγωγές της προηγούμενης μέρας που έχουν δηλωθεί στο ΕΚΑΒ.

**Κατανομή ανακοινωθέντων εγχώριων κρουσμάτων:** Από το σύνολο των **2.588 νέων** κρουσμάτων του νέου ιού στη χώρα **9** είναι εισαγόμενα εκ των οποίων **8** εντοπίστηκαν κατόπιν ελέγχων στις πύλες εισόδου της χώρας. Η κατανομή των **2.579** νέων εγχώριων κρουσμάτων ανά Περιφερειακή Ενότητα παρουσιάζεται στον κατωτέρω πίνακα.<sup>3</sup>

Πίνακας 2: Ημερήσιος αριθμός και κρούσματα ανά 100.000 πληθυσμού επιβεβαιωμένων εγχώριων κρουσμάτων COVID-19 ανά περιφερειακή ενότητα στις 25 Μαρτίου 2021

		ΜΕΣΟΣ ΟΡΟΣ				ΜΕΣΟΣ ΟΡΟΣ	
ПЕРІФЕРЕІАКН ЕПОТНТА	ΚΡΟΥΣΜΑΤΑ	ΚΡΟΥΣΜΑΤΩΝ ΤΩΝ Ι ΤΕΛΕΥΤΑΙΩΝ 7 ΗΜΕΡΩΝ	ΚΡΟΥΣΜΑΤΑ ΑΝΑ 1000 ΠΛΗΘΥΣΜΟ	IOO ΠΕΡΙΦΕΡΕΙΑΚΗ ENOTHTA	ΚΡΟΥΣΜΑΤΑ	ΚΡΟΥΣΜΑΤΩΝ ΤΩΝ ΤΕΛΕΥΤΑΙΩΝ 7 ΗΜΕΡΩΝ	ΚΡΟΥΣΜΑΤΑ ΑΝΑ 100000 ΠΛΗΘΥΣΜΟ
ΑΙΤΩΛΟΑΚΑΡΝΑΝΙΑΣ	30	21,57	14,23	KOZANHΣ	59	49,14	39,28
ΑΝΑΤΟΛΙΚΗΣ ΑΤΤΙΚΗΣ	170	134,71	33,84	ΚΟΡΙΝΘΙΑΣ	22	24,43	15,16
ANΔPOY	3	1,57	32.53	ΚΩ	2	2,43	5.81
ΑΡΓΟΛΙΔΑΣ	21	14,71	21.64	ΛΑΚΩΝΙΑΣ	3	2,43	3,37
ΑΡΚΑΔΙΑΣ	9	10,14	10.38	ΛΑΡΙΣΑΣ	71	65,00	24,97
ΑΡΤΑΣ	6	3,29	8.84	ΛΑΣΙΘΙΟΥ	3	2,29	3,98
ΑΡΊΑΣ	100	87.29	32,23	ΛΕΣΒΟΥ	2	5.86	2.31
	24	. , .			1	1,29	
ΒΟΙΩΤΙΑΣ	24	24,14	20,35	ΛΕΥΚΑΔΑΣ	1	1,29	4,22
ΒΟΡΕΙΟΥ ΤΟΜΕΑ ΑΘΗΝΩΝ	195	116,57	32,96	ΜΑΓΝΗΣΙΑΣ	35	23,86	18,42
ΓΡΕΒΕΝΩΝ	7	6,43	22,04	ΜΕΣΣΗΝΙΑΣ	8	7,29	5
ΔΡΑΜΑΣ	5	5,00	5.09	MYKONOY	6	6,29	59,21
ΔΥΤΙΚΗΣ ΑΤΤΙΚΗΣ	61	64,86	37,91	NAEOY	2	0,86	9,6
ΔΥΤΙΚΟΥ ΤΟΜΕΑ ΑΘΗΝΩΝ	173	140,71	35,33	ΝΗΣΩΝ	13	10,57	17,41
EBPOY	18	7,57	12,17	ΝΟΤΙΟΥ ΤΟΜΕΑ ΑΘΗΝΩΝ	150	100,14	28,31
ΕΥΒΟΙΑΣ	34	30,86	16,13	ΞΑΝΘΗΣ	4	4,57	3,6
ΕΥΡΥΤΑΝΙΑΣ	3	2,14	14,94	ΠΕΙΡΑΙΩΣ	189	153,86	42,09
ZAKYNOOY	19	9,71	46,62	ΠΕΛΛΑΣ	28	26,29	20,05
ΗΛΕΙΑΣ	28	19,00	17,58	ΠΙΕΡΙΑΣ	9	9,86	7,1
ΗΜΑΘΙΑΣ	14	19,43	9,96	ΠΡΕΒΕΖΑΣ	1	2,71	1,74
ΗΡΑΚΛΕΙΟΥ	38	31,71	12,44	PEOYMNOY	6	7,57	7,01
ΘΕΣΠΡΩΤΙΑΣ	6	4,57	13.77	ΡΟΔΟΠΗΣ	4	1,43	3.57
ΘΕΣΣΑΛΟΝΙΚΗΣ	315	231,00	28.37	ΡΟΔΟΥ	9	7,86	7.51
ΘΗΡΑΣ	1	1,86	5,3	ΣΑΜΟΥ	5	2,86	15.16
ΙΩΑΝΝΙΝΩΝ	24	27,43	14,29	ΣΕΡΡΩΝ	28	20,86	15,87
ΚΑΒΑΛΑΣ	13	12,71	10,41	ΣΠΟΡΑΔΩΝ	1	1,71	7,25
KAAYMNOY	6	10,86	20.37	ΤΡΙΚΑΛΩΝ	15	11,14	11.44
ΚΑΡΔΙΤΣΑΣ	29	18,43	25,54	ΦΘΙΩΤΙΔΑΣ	31	23,29	19,59
КАРПАӨОҮ	2	0,43	27,36	ΦΩΚΙΔΑΣ	3	1,71	7,44
ΚΑΣΤΟΡΙΑΣ	5	10,29	9,94	ΧΑΛΚΙΔΙΚΗΣ	17	17,71	16,05
ΕΝΤΡΙΚΟΥ ΤΟΜΕΑ ΑΘΗΝΩΝ	366	259,00	35,55	ΧΑΝΙΩΝ	18	20,29	11,5
ΚΕΡΚΥΡΑΣ	12	6,57	11,5	XIOY	10	7,71	18.98
ΚΕΦΑΛΛΗΝΙΑΣ	1	2,14	2.79	ΥΠΟ ΔΙΕΡΕΥΝΗΣΗ	68		-,
ΚΙΛΚΙΣ	18	11,71	22,38				

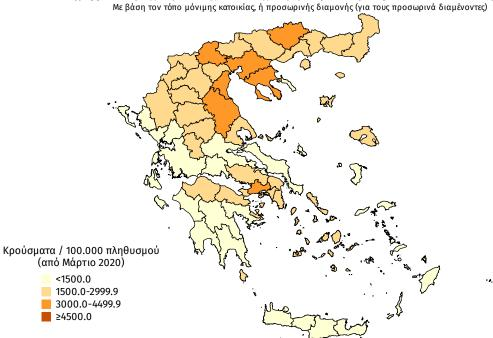
Δείγματα που έχουν ελεγχθεί: Από την 1η Ιανουαρίου 2020 μέχρι σήμερα, στα εργαστήρια που διενεργούν ελέγχους για τον νέο κορωνοϊό (SARS-CoV-2) και που δηλώνουν συστηματικά το σύνολο των δειγμάτων που ελέγχουν, έχουν συνολικά ελεγχθεί 4.087.979 κλινικά δείγματα ενώ από Μονάδες Υγείας και Κλιμάκια του ΕΟΔΥ που διενεργούν ελέγχους Rapid Ag έχουν ελεγχθεί 2.219.268 δείγματα. Ο μέσος όρος του επταημέρου είναι 44.171 δειγματοληπτικοί έλεγχοι.



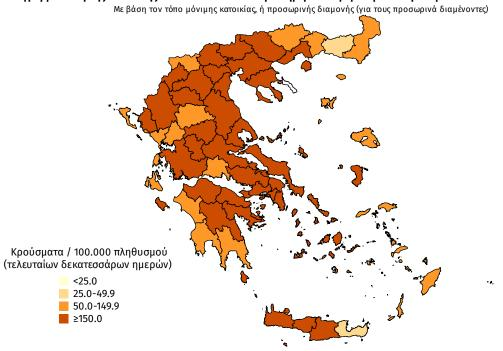
<sup>&</sup>lt;sup>3</sup>Η παρούσα κατανομή δύναται να τροποποιηθεί ανάλογα τα διαθέσιμα επιδημιολογικά δεδομένα, αναγράφονται μόνο οι ΠΕ με καταγεγραμμένα κρούσματα

Γεωγραφική διασπορά: Ο χάρτης αποτυπώνει τη γεωγραφική κατανομή των συνολικών κρουσμάτων COVID-19 (από την αρχή της επιδημίας) ανά Περιφερειακή Ενότητα της χώρας, με βάση την δηλωθείσα διεύθυνση μόνιμης κατοικίας του ασθενούς, ή τη διεύθυνση προσωρινής διαμονής για τους τουρίστες και άλλους προσωρινά διαμένοντες στην Ελλάδα. Συμπεριλαμβάνονται τόσο κρούσματα με ιστορικό ταξιδίου ("εισαγόμενα") όσο και κρούσματα με πιθανή εγχώρια μετάδοση.

Διάγραμμα 6: Χάρτης αθροιστικής επίπτωσης επιβεβαιωμένων κρουσμάτων COVID-19, 25 Μαρτίου 2021



Διάγραμμα 7: Χάρτης επίπτωσης τελευταίων δεκατεσσάρων ημερών επιβεβαιωμένων κρουσμάτων COVID-19, 25 Μαρτίου 2021



## Εθνικό Δίκτυο Γονιδιωματικής Επιτήρησης για τις μεταλλάξεις του SARS-CoV-2

Ολοκληρώθηκε η γονιδιωματική ανάλυση σε 475 επιλεγμένα νέα δείγματα που αφορούν στην περίοδο 30 Ιανουαρίου έως 13 Μαρτίου 2021. Τα δείγματα προέρχονται από τις Περιφέρειες Δυτικής Ελλάδας, Ηπείρου, Θεσσαλίας και Αττικής και τις Περιφερειακές Ενότητες Λευκάδας, Καλύμνου, Ρόδου, Λέσβου, Φθιώτιδας κα Εύβοιας.

Από τον έλεγχο των 475 δειγμάτων, αναδείχθηκαν συνολικά 423 δείγματα με στελέχη μεταλλάξεων ειδικού ενδιαφέροντος (Variants Of Concern - VOC) και 18 δείγματα με στελέχη υπό διερεύνηση (Variants Under Investigation – VUI). Από τα 423 δείγματα με στελέχη VOC, τα 422 βρέθηκαν με τη μετάλλαξη Β.1.1.7/UK lineage (Variant VOC\_202012) και ένα δείγμα με τη μετάλλαξη Lineage B.1.351/South Africa (Variant 501.V2), ενώ και τα 18 δείγματα με στελέχη VUI αφορούσαν το στέλεχος Β.1.1.318 (Variant\_E484K) (Πίνακας 3).

Επιπλέον, ολοκληρώθηκε η γονιδιωματική ανάλυση σε 146 επιλεγμένα δείγματα που αφορούν στην περίοδο 29 Οκτωβρίου έως 1 Νοεμβρίου 2020. Τα δείγματα προέρχονται από την Περιφέρεια Αττικής. Από τον έλεγχο των 146 δειγμάτων, αναδείχθηκε ένα δείγμα θετικό για Variant with deletion in S Gene.

Συνολικά έχουν ταυτοποιηθεί 2.898 θετικά για την παρουσία μετάλλαξης B.1.1.7/UK lineage (Variant VOC\_202012) (Πίνακας 4) και 56 θετικά για την παρουσία μετάλλαξης B.1.351/South Africa (Variant 501.V2) από την έναρξη λειτουργίας του Εθνικού Δικτύου Γονιδιωματικής Επιτήρησης για τις μεταλλάξεις του SARS-CoV-2 έως σήμερα. Τα 56 θετικά στελέχη για την παρουσία μετάλλαξης Lineage B.1.351/South Africa (Variant 501.V2) είναι όλα εγχώρια, εκ των οποίων 47 προέρχονται από την Περιφερειακή Ενότητα Θεσσαλονίκης, 2 από την Περιφερειακή Ενότητα Ιωαννίνων, 5 από την Περιφέρεια Αττικής, 1 από την Περιφερειακή Ενότητα Αιτωλοακαρνανίας και 1 από την Περιφερειακή Ενότητα Ηρακλείου.

Πίνακας 3: Απόλυτη και σχετική συχνότητα θετικών δειγμάτων για μετάλλαξη του SARS-CoV-2 ανά τύπο στελέχους από την έναρξη λειτουργίας του Εθνικού Δικτύου Γονιδιωματικής Επιτήρησης για τις μεταλλάξεις του SARS-CoV-2 μέχρι σήμερα.

Στέλεχος	Αριθμός νεοαπομονωθέντων στελεχών	Σύνολο στελεχών*	Ποσοστό επί του συνόλου	
B.1.1.7/UK lineage (Variant VOC_202012)	422	2898	95,61%	
B.1.351/South Africa (Variant 501.V2)	1	56	1,85%	
Variant with deletion in S Gene	0	39	1,29%	
VariantY453F	0	6	0,20%	
B.1.1.318 (Variant E484K)	18	29	0,96%	
R1 (Variant E484K)	0	1	0,03%	
Variant19B/A.23.1	0	1	0,03%	
B.1.525 (Variant B.1.1.7+E484K)	0	1	0,03%	
Σύνολο	441	3031	100,00%	

Πίνακας 4: Απόλυτη συχνότητα θετικών δειγμάτων για τη μετάλλαξη **B.1.1.7/UKlineage (VariantVOC\_202012)** του SARS-CoV-2 ανά είδος κρούσματος (εγχώριο-εισαγόμενο) από την έναρξη λειτουργίας του Εθνικού Δικτύου Γονιδιωματικής Επιτήρησης για τις μεταλλάξεις του SARS-CoV-2 μέχρι σήμερα.<sup>4</sup>

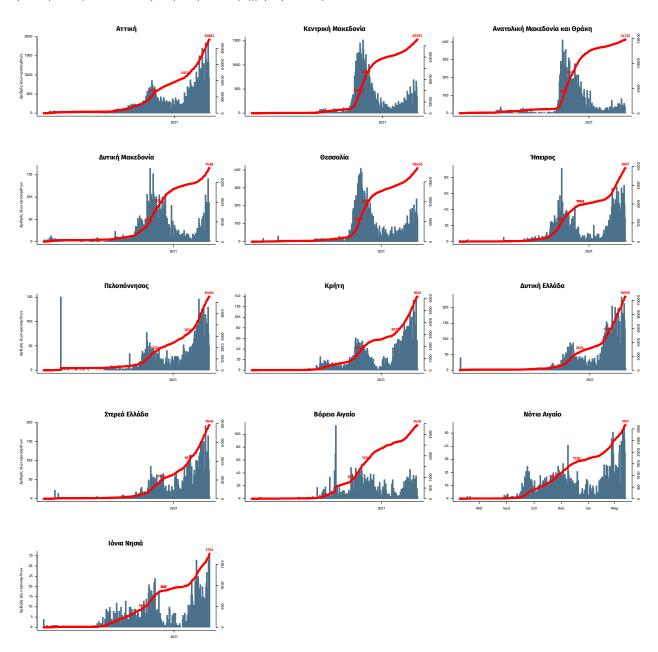
Αριθ ΠΕΡΙΦΕΡΕΙΑΚΗ ΕΝΟΤΗΤΑ ΑΓΝΩΣΤΗ ΑΙΤΩΛΟΑΚΑΡΝΑΝΙΑΣ ΑΝΑΤΟΛΙΚΗΣ ΑΤΤΙΚΗΣ ΑΡΤΑΣ ΑΧΑΪΑΣ (1) ΒΟΙΩΤΙΑΣ ΒΟΡΕΙΟΥ ΤΟΜΕΑ ΑΘΗΝΩΝ (1) ΔΡΑΜΑΣ ΔΥΤΙΚΗΣ ΑΤΤΙΚΗΣ ΔΥΤΙΚΟΥ ΤΟΜΕΑ ΑΘΗΝΩΝ ΕΥΒΟΙΑΣ ΗΜΑΘΙΑΣ ΗΡΑΚΛΕΙΟΥ	θμός νεοαπομονωθέν στελεχών  0  4  35  2  71  0  39  0  3  33  2  0	<b>Σύνολο στελεχών</b> 6 8 289 4 93 5 308 1 38 209 15 4	Αρι ΣΗΜΕΙΟ ΑΝΙΧΝΕΥΣΗΣ ΠΥΛΗ ΕΙΣΟΔΟΥ  ΑΕΡΟΔΡΟΜΙΟ ΕΛ. ΒΕΝΙΖΕΛΟΣ ΤΕΛΩΝΕΙΟ ΕΥΖΩΝΟΙ ΑΕΡΟΔΡΟΜΙΟ ΜΑΚΕΔΟΝΙΑΣ ΠΡΟΜΑΧΩΝΑΣ  ΠΕΡΙΦΕΡΕΙΑΚΗ ΕΝΟΤΗΤΑ (2) ΑΝΑΤΟΛΙΚΗΣ ΑΤΤΙΚΗΣ ΒΟΡΕΙΟΥ ΤΟΜΕΑ ΑΘΗΝΩΝ ΗΡΑΚΛΕΙΟΥ ΘΕΣΣΑΛΟΝΙΚΗΣ ΙΩΑΝΝΙΝΩΝ	θμός νεοαπομονωθέν στελεχών  0 0 0 0 0 0 0 0 0 0	Σύνολο στελεχών 30 14 2 2 2
ΑΓΝΩΣΤΗ ΑΙΤΩΛΟΑΚΑΡΝΑΝΙΑΣ ΑΝΑΤΟΛΙΚΗΣ ΑΤΤΙΚΗΣ ΑΡΤΑΣ ΑΧΑΪΑΣ <sup>(1)</sup> ΒΟΙΩΤΙΑΣ ΒΟΡΕΙΟΥ ΤΟΜΕΑ ΑΘΗΝΩΝ <sup>(1)</sup> ΔΡΑΜΑΣ ΔΥΤΙΚΗΣ ΑΤΤΙΚΗΣ ΔΥΤΙΚΗΣ ΑΤΤΙΚΗΣ ΔΥΤΙΚΟΥ ΤΟΜΕΑ ΑΘΗΝΩΝ ΕΥΒΟΙΑΣ ΗΜΑΘΙΑΣ	0 4 35 2 71 0 39 0 3 33 2 0	6 8 289 4 93 5 308 1 38 209 15	ΠΥΛΗ ΕΙΣΟΔΟΥ  ΑΕΡΟΔΡΟΜΙΟ ΕΛ. ΒΕΝΙΖΕΛΟΣ ΤΕΛΩΝΕΙΟ ΕΥΖΩΝΟΙ ΑΕΡΟΔΡΟΜΙΟ ΜΑΚΕΔΟΝΙΑΣ ΠΡΟΜΑΧΩΝΑΣ  ΠΕΡΙΦΕΡΕΙΑΚΗ ΕΝΟΤΗΤΑ (2) ΑΝΑΤΟΛΙΚΗΣ ΑΤΤΙΚΗΣ ΒΟΡΕΙΟΥ ΤΟΜΕΑ ΑΘΗΝΩΝ ΗΡΑΚΛΕΙΟΥ ΘΕΣΣΑΛΟΝΙΚΗΣ	0 0 0 0	30 14 2 2 2
ΑΙΤΩΛΟΑΚΑΡΝΑΝΙΑΣ ΑΝΑΤΟΛΙΚΗΣ ΑΤΤΙΚΗΣ ΑΡΤΑΣ ΑΧΑΪΑΣ <sup>(1)</sup> ΒΟΙΩΤΙΑΣ ΒΟΡΕΙΟΥ ΤΟΜΕΑ ΑΘΗΝΩΝ <sup>(1)</sup> ΔΡΑΜΑΣ ΔΥΤΙΚΗΣ ΑΤΤΙΚΗΣ ΔΥΤΙΚΟΥ ΤΟΜΕΑ ΑΘΗΝΩΝ ΕΥΒΟΙΑΣ ΗΜΑΘΙΑΣ	4 35 2 71 0 39 0 3 3 33 2 0	8 289 4 93 5 308 1 38 209	ΑΕΡΟΔΡΟΜΙΟ ΕΛ. ΒΕΝΙΖΕΛΟΣ ΤΕΛΩΝΕΙΟ ΕΥΖΩΝΟΙ ΑΕΡΟΔΡΟΜΙΟ ΜΑΚΕΔΟΝΙΑΣ ΠΡΟΜΑΧΩΝΑΣ ΠΕΡΙΦΕΡΕΙΑΚΗ ΕΝΟΤΗΤΑ <sup>(2)</sup> ΑΝΑΤΟΛΙΚΉΣ ΑΤΤΙΚΉΣ ΒΟΡΕΙΟΎ ΤΟΜΕΆ ΑΘΗΝΩΝ ΗΡΑΚΛΕΙΟΎ ΘΕΣΣΑΛΟΝΙΚΉΣ	0 0 0	14 2 2 1 2 2
ΑΝΑΤΟΛΙΚΗΣ ΑΤΤΙΚΗΣ ΑΡΤΑΣ ΑΧΑΪΑΣ <sup>(1)</sup> ΒΟΙΩΤΙΑΣ ΒΟΡΕΙΟΥ ΤΟΜΕΑ ΑΘΗΝΩΝ <sup>(1)</sup> ΔΡΑΜΑΣ ΔΥΤΙΚΗΣ ΑΤΤΙΚΗΣ ΔΥΤΙΚΟΥ ΤΟΜΕΑ ΑΘΗΝΩΝ ΕΥΒΟΙΑΣ ΗΜΑΘΙΑΣ	35 2 71 0 39 0 3 3 33 2 0	289 4 93 5 308 1 38 209 15	ΤΕΛΩΝΕΙΟ ΕΥΖΩΝΟΙ ΑΕΡΟΔΡΟΜΙΟ ΜΑΚΕΔΟΝΙΑΣ ΠΡΟΜΑΧΩΝΑΣ ΠΕΡΙΦΕΡΕΙΑΚΗ ΕΝΟΤΗΤΑ <sup>(2)</sup> ΑΝΑΤΟΛΙΚΗΣ ΑΤΤΙΚΗΣ ΒΟΡΕΙΟΥ ΤΟΜΕΑ ΑΘΗΝΩΝ ΗΡΑΚΛΕΙΟΥ ΘΕΣΣΑΛΟΝΙΚΗΣ	0 0 0	14 2 2 1 2
ΑΡΤΑΣ ΑΧΑΪΑΣ <sup>(1)</sup> ΒΟΙΩΤΙΑΣ ΒΟΡΕΙΟΥ ΤΟΜΕΑ ΑΘΗΝΩΝ <sup>(1)</sup> ΔΡΑΜΑΣ ΔΥΤΙΚΗΣ ΑΤΤΙΚΗΣ ΔΥΤΙΚΟΥ ΤΟΜΕΑ ΑΘΗΝΩΝ ΕΥΒΟΙΑΣ ΗΜΑΘΙΑΣ	2 71 0 39 0 3 3 33 2 0	4 93 5 308 1 38 209 15	ΑΕΡΟΔΡΟΜΙΟ ΜΑΚΕΔΟΝΙΑΣ ΠΡΟΜΑΧΩΝΑΣ ΠΕΡΙΦΕΡΕΙΑΚΗ ΕΝΟΤΗΤΑ <sup>(2)</sup> ΑΝΑΤΟΛΙΚΗΣ ΑΤΤΙΚΗΣ ΒΟΡΕΙΟΥ ΤΟΜΕΑ ΑΘΗΝΩΝ ΗΡΑΚΛΕΙΟΥ ΘΕΣΣΑΛΟΝΙΚΗΣ	0 0 0 0	2 2 1 2 2
ΑΧΑΪΑΣ <sup>(1)</sup> ΒΟΙΩΤΙΑΣ ΒΟΡΕΙΟΥ ΤΟΜΕΑ ΑΘΗΝΩΝ <sup>(1)</sup> ΔΡΑΜΑΣ ΔΥΤΙΚΗΣ ΑΤΤΙΚΗΣ ΔΥΤΙΚΟΥ ΤΟΜΕΑ ΑΘΗΝΩΝ ΕΥΒΟΙΑΣ ΗΜΑΘΙΑΣ	71 0 39 0 3 3 33 2 0	93 5 308 1 38 209 15	ΠΕΡΙΦΕΡΕΙΑΚΗ ΕΝΟΤΗΤΑ <sup>(2)</sup> ΑΝΑΤΟΛΙΚΗΣ ΑΤΤΙΚΗΣ ΒΟΡΕΙΟΥ ΤΟΜΕΑ ΑΘΗΝΩΝ ΗΡΑΚΛΕΙΟΥ ΘΕΣΣΑΛΟΝΙΚΗΣ	0 0 0 0	1 2 2
ΒΟΙΩΤΙΑΣ ΒΟΡΕΙΟΥ ΤΟΜΕΑ ΑΘΗΝΩΝ <sup>(1)</sup> ΔΡΑΜΑΣ ΔΥΤΙΚΗΣ ΑΤΤΙΚΗΣ ΔΥΤΙΚΟΥ ΤΟΜΕΑ ΑΘΗΝΩΝ ΕΥΒΟΙΑΣ ΗΜΑΘΙΑΣ	0 39 0 3 33 2 0	5 308 1 38 209 15	<b>ΠΕΡΙΦΕΡΕΙΑΚΗ ΕΝΟΤΗΤΑ</b> <sup>(2)</sup> ΑΝΑΤΟΛΙΚΗΣ ΑΤΤΙΚΗΣ ΒΟΡΕΙΟΥ ΤΟΜΕΑ ΑΘΗΝΩΝ ΗΡΑΚΛΕΙΟΥ ΘΕΣΣΑΛΟΝΙΚΗΣ	0 0 0	1 2 2
ΒΟΡΕΙΟΥ ΤΟΜΕΑ ΑΘΗΝΩΝ <sup>(1)</sup> ΔΡΑΜΑΣ ΔΥΤΙΚΗΣ ΑΤΤΙΚΗΣ ΔΥΤΙΚΟΥ ΤΟΜΕΑ ΑΘΗΝΩΝ ΕΥΒΟΙΑΣ ΗΜΑΘΙΑΣ	39 0 3 33 2 0	308 1 38 209 15	ΑΝΑΤΟΛΙΚΗΣ ΑΤΤΙΚΗΣ ΒΟΡΕΙΟΥ ΤΟΜΕΑ ΑΘΗΝΩΝ ΗΡΑΚΛΕΙΟΥ ΘΕΣΣΑΛΟΝΙΚΗΣ	0 0	2 2
ΔΡΑΜΑΣ ΔΥΤΙΚΗΣ ΑΤΤΙΚΗΣ ΔΥΤΙΚΟΥ ΤΟΜΕΑ ΑΘΗΝΩΝ ΕΥΒΟΙΑΣ ΗΜΑΘΙΑΣ	0 3 33 2 0	1 38 209 15	ΑΝΑΤΟΛΙΚΗΣ ΑΤΤΙΚΗΣ ΒΟΡΕΙΟΥ ΤΟΜΕΑ ΑΘΗΝΩΝ ΗΡΑΚΛΕΙΟΥ ΘΕΣΣΑΛΟΝΙΚΗΣ	0 0	2 2
ΔΡΑΜΑΣ ΔΥΤΙΚΗΣ ΑΤΤΙΚΗΣ ΔΥΤΙΚΟΥ ΤΟΜΕΑ ΑΘΗΝΩΝ ΕΥΒΟΙΑΣ ΗΜΑΘΙΑΣ	0 3 33 2 0	1 38 209 15	ΑΝΑΤΟΛΙΚΗΣ ΑΤΤΙΚΗΣ ΒΟΡΕΙΟΥ ΤΟΜΕΑ ΑΘΗΝΩΝ ΗΡΑΚΛΕΙΟΥ ΘΕΣΣΑΛΟΝΙΚΗΣ	0 0	2 2
ΔΥΤΙΚΗΣ ΑΤΤΙΚΗΣ ΔΥΤΙΚΟΥ ΤΟΜΕΑ ΑΘΗΝΩΝ ΕΥΒΟΙΑΣ ΗΜΑΘΙΑΣ	3 33 2 0	38 209 15	ΒΟΡΕΙΟΥ ΤΟΜΕΑ ΑΘΗΝΩΝ ΗΡΑΚΛΕΙΟΥ ΘΕΣΣΑΛΟΝΙΚΗΣ	0 0	2 2
ΔΥΤΙΚΟΥ ΤΟΜΕΑ ΑΘΗΝΩΝ ΕΥΒΟΙΑΣ ΗΜΑΘΙΑΣ	33 2 0	209 15	ΗΡΑΚΛΕΙΟΥ ΘΕΣΣΑΛΟΝΙΚΗΣ	0	2
ΕΥΒΟΙΑΣ ΗΜΑΘΙΑΣ	2 0 0	15	ΘΕΣΣΑΛΟΝΙΚΗΣ		
ΗΜΑΘΙΑΣ	0			· ·	4
	0	4	122/11/11/11/1221/	0	4
ΗΡΑΚΛΕΙΟΥ				Ü	4
		190	ΚΕΝΤΡΙΚΟΥ ΤΟΜΕΑ ΑΘΗΝΩΝ	0	3
ΘΑΣΟΥ	0	3	ΝΟΤΙΟΥ ΤΟΜΕΑ ΑΘΗΝΩΝ	1	2
ΘΕΣΠΡΩΤΙΑΣ	2	5	ΠΕΙΡΑΙΩΣ	0	1
ΘΕΣΣΑΛΟΝΙΚΗΣ	0	276	ΠΡΕΒΕΖΑΣ	1	1
ΙΩΑΝΝΙΝΩΝ	2	13			
ΚΑΒΑΛΑΣ	0	1			
ΚΑΡΔΙΤΣΑΣ	1	2			
ΚΕΝΤΡΙΚΟΥ ΤΟΜΕΑ ΑΘΗΝΩΝ	97	726			
ΚΕΡΚΥΡΑΣ	0	9			
ΚΟΖΑΝΗΣ	0	21			
ΚΟΡΙΝΘΙΑΣ	0	4			
ΛΑΡΙΣΑΣ	62	99			
ΛΑΣΙΘΙΟΥ (1)	0	35			
ΛΕΣΒΟΥ	3	15			
ΛΕΥΚΑΔΑΣ	1	5			
ΜΑΓΝΗΣΙΑΣ	0	2			
ΜΕΣΣΗΝΙΑΣ	0	1			
ΝΗΣΩΝ	0	1			
ΝΟΤΙΟΥ ΤΟΜΕΑ ΑΘΗΝΩΝ	27	219			
ΠΕΙΡΑΙΩΣ	28	77			
ΠΕΛΛΑΣ	0	6			
ΠΙΕΡΙΑΣ	0	5			
ΠΡΕΒΕΖΑΣ	0	5			
PEOYMNOY	0	62			
ΡΟΔΟΥ	3	5			
ΣΕΡΡΩΝ	0	3			
ΣΥΡΟΥ	0	3			
ΤΡΙΚΑΛΩΝ	0	9			
ΦΘΙΩΤΙΔΑΣ	5	11			
ΧΑΛΚΙΔΙΚΗΣ	0	21			
ΧΑΝΙΩΝ	0	16			
ΣΥΝΟΛΟ ΕΓΧΩΡΙΩΝ	420	2830	ΣΥΝΟΛΟ ΕΙΣΑΓΟΜΕΝΩΝ	2	68
ΣΥΝΟΛΟ ΚΡΟΥΣΜΑΤΩΝ					2898

Τα δείγματα για γονιδιωματική ανάλυση έχουν επιλεγεί με συγκεκριμένα εργαστηριακά κριτήρια και δεν προσφέρονται στην παρούσα φάση για εξαγωγή συμπερασμάτων σχετικά με τη διασπορά των στελεχών στον πληθυσμό.

<sup>(1):</sup> Περιλαμβάνονται και κρούσματα που ανήκουν σε γνωστές συρροές (2): Περιφερειακές Ενότητες όπου ανιχνεύθηκαν θετικά κρούσματα με ιστορικό ταξιδιού από χώρα του εξωτερικού

<sup>&</sup>lt;sup>4</sup>Η παρούσα κατανομή δύναται να τροποποιηθεί ανάλογα τα διαθέσιμα επιδημιολογικά δεδομένα, αναγράφονται μόνο οι ΠΕ με καταγεγραμμένες μεταλλάξεις.

**Παράρτημα 1: Επιδημικές καμπύλες κρουσμάτων COVID-19** με βάση την δηλωθείσα διεύθυνση μόνιμης κατοικίας του κρούσματος ή τη διεύθυνση προσωρινής διαμονής για τους τουρίστες και άλλους προσωρινά διαμένοντες στην Ελλάδα. Συμπεριλαμβάνονται τόσο κρούσματα με ιστορικό ταξιδίου όσο και κρούσματα με πιθανή εγχώρια μετάδοση.



Σημ.: οι στήλες εκφράζουν τον αριθμό νέων κρουσμάτων με βάση την ημερομηνία λήψης εργαστηριακού δείγματος, και όχι με βάση την ημερομηνία ανακοίνωσης των κρουσμάτων.