

Ημερήσια έκθεση επιδημιολογικής επιτήρησης λοίμωξης από το νέο κορωνοϊό (COVID-19)

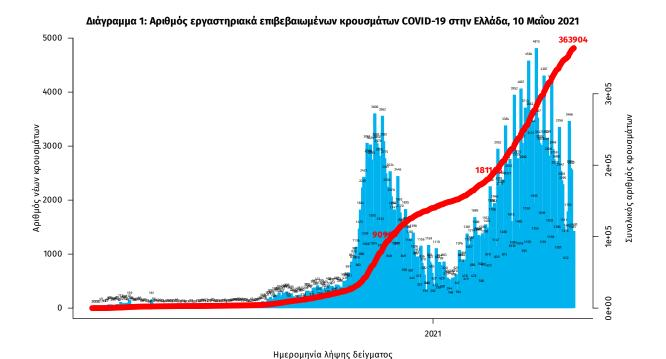
Δεδομένα έως 10 Μαΐου 2021, ώρα 15:00

Εισαγωγή

Τα στοιχεία που παρουσιάζονται αφορούν περιστατικά από την επιδημιολογική επιτήρηση της νόσου από το νέο κορωνοϊό (COVID-19), με βάση τα δεδομένα που έχουν δηλωθεί στον ΕΟΔΥ και καταγραφεί μέχρι τις 10 Μαΐου 2021 (ώρα 15:00).

Τα νέα εργαστηριακά επιβεβαιωμένα κρούσματα της νόσου που καταγράφηκαν τις τελευταίες 24 ώρες είναι 1.904, εκ των οποίων 7 εντοπίστηκαν κατόπιν ελέγχων στις πύλες εισόδου της χώρας. Ο συνολικός αριθμός των κρουσμάτων ανέρχεται σε 363.904 (ημερήσια μεταβολή +0.5%), εκ των οποίων 51.2% άνδρες. Με βάση τα επιβεβαιωμένα κρούσματα των τελευταίων 7 ημερών, 48 θεωρούνται σχετιζόμενα με ταξίδι από το εξωτερικό και 2.456 είναι σχετιζόμενα με ήδη γνωστό κρούσμα.

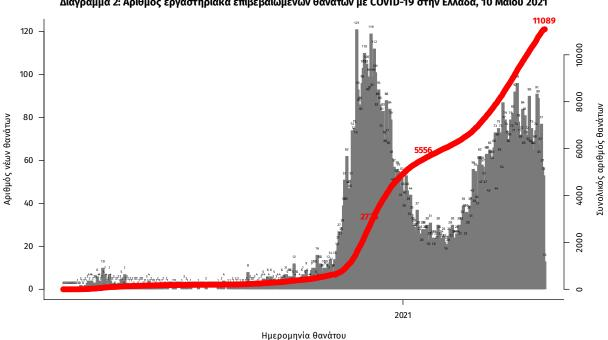
Ημερήσια εξέλιξη της πανδημίας: Η ημερήσια κατανομή των επιβεβαιωμένων κρουσμάτων είναι η ακόλουθη (η γραμμή παριστάνει την συνολική, αθροιστική κατανομή των κρουσμάτων).



Σημ.: οι στήλες στο Διάγραμμα 1 εκφράζουν τον αριθμό νέων κρουσμάτων με βάση την ημερομηνία λήψης εργαστηριακού δείγματος, και όχι με βάση την ημερομηνία ανακοίνωσης των κρουσμάτων.

¹Ο συνολικός αριθμός επιβεβαιωμένων κρουσμάτων έχει αναθεωρηθεί κατόπιν ελέγχου των δεδομένων.

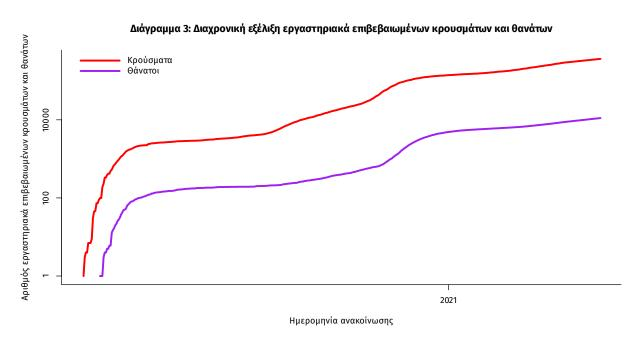
Οι νέοι θάνατοι ασθενών με COVID-19 είναι 60, ενώ από την έναρξη της επιδημίας έχουν καταγραφεί συνολικά 11.089 θάνατοι. Το 95.2% είχε υποκείμενο νόσημα ή/και ηλικία 70 ετών και άνω.



Διάγραμμα 2: Αριθμός εργαστηριακά επιβεβαιωμένων θανάτων με COVID-19 στην Ελλάδα, 10 Μαΐου 2021

Σημ.: οι στήλες στο Διάγραμμα 2 εκφράζουν τον αριθμό νέων θανάτων με βάση την ημερομηνία θανάτου

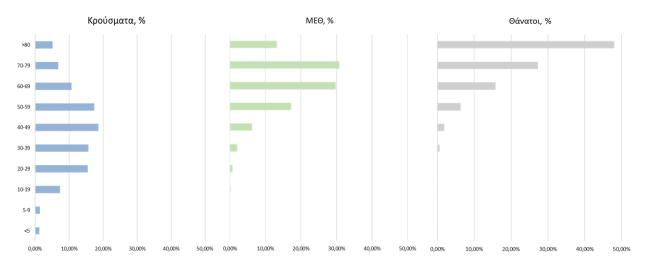
Η διαχρονική εξέλιξη των συνολικών κρουσμάτων και συνολικού αριθμού των θανάτων ασθενών COVID-19 παρουσιάζεται στο ακόλουθο διάγραμμα.



Σημ.: ευθεία γραμμή υποδηλώνει εκθετικό ρυθμό αύξησης της ασθένειας (σε λογαριθμική κλίμακα)

Ο αριθμός των ασθενών που νοσηλεύονται διασωληνωμένοι είναι 732 (62.2% άνδρες). Η διάμεση ηλικία τους είναι 67 έτη. Το 82.9% έχει υποκείμενο νόσημα ή/και ηλικία 70 ετών και άνω. Από την αρχή της πανδημίας έχουν εξέλθει από τις ΜΕΘ 2.199 ασθενείς. Οι εισαγωγές² νέων ασθενών Covid-19 στα νοσοκομεία της επικράτειας είναι 383 (ημερήσια μεταβολή +3.51%). Ο μέσος όρος εισαγωγών του επταημέρου είναι 377 ασθενείς.Η διάμεση ηλικία των κρουσμάτων είναι 44 έτη (εύρος 0.2 έως 106 έτη), ενώ η διάμεση ηλικία των θανόντων είναι 78 έτη (εύρος 0.2 έως 106 έτη).

Διάγραμμα 4: Ηλικιακή Κατανομή κρουσμάτων, νοσηλευόμενων στις ΜΕΘ και ασθενών που απεβίωσαν από την αρχή της πανδημίας



Ακολούθως παρουσιάζεται η ηλικιακή κατανομή των (α) συνολικών κρουσμάτων, (β) των περιστατικών που κατέληξαν σε θάνατο και (γ) των ασθενών που νοσηλεύονται διασωληνωμένοι:

Πίνακας 1: Ηλικιακή κατανομή επιβεβαιωμένων κρουσμάτων COVID-19

	Σύνολο κρουσμάτων COVID-19*	Θάνατοι ασθενών με COVID-19	Νοσηλευόμενοι διασωληνωθέντες
Σύνολο			
0 – 17 ετών	27755 (7.7%)	3 (0.0%)	0 (0.0%)
18 – 39 ετών	121380 (33.8%)	80 (0.7%)	15 (2.0%)
40 – 64 ετών	150743 (42.0%)	1677 (15.1%)	289 (39.5%)
65 και άνω	59094 (16.5%)	9329 (84.1%)	428 (58.5%)
Άνδρες			
0 – 17 ετών	14654 (8.0%)	1 (0.0%)	0 (0.0%)
18 – 39 ετών	64277 (35.0%)	62 (1.0%)	9 (2.0%)
40 – 64 ετών	76208 (41.5%)	1150 (17.9%)	196 (43.1%)
65 και άνω	28297 (15.4%)	5213 (81.1%)	250 (54.9%)
Γυναίκες			
0 – 17 ετών	13100 (7.5%)	2 (0.0%)	0 (0.0%)
18 – 39 ετών	57097 (32.5%)	18 (0.4%)	6 (2.2%)
40 – 64 ετών	74521 (42.5%)	527 (11.3%)	93 (33.6%)
65 και άνω	30792 (17.5%)	4116 (88.3%)	178 (64.3%)

^{*} Τα στοιχεία αφορούν τα κρούσματα εκείνα για τα οποία είναι γνωστή και επιβεβαιωμένη η ηλικία τους

 $^{^{2}}$ τα δεδομένα αφορούν τις εισαγωγές της προηγούμενης μέρας που έχουν δηλωθεί στο ΕΚΑΒ.

Κατανομή ανακοινωθέντων εγχώριων κρουσμάτων: Από το σύνολο των **1.904 νέων** κρουσμάτων του νέου ιού στη χώρα **10** είναι εισαγόμενα εκ των οποίων **7** εντοπίστηκαν κατόπιν ελέγχων στις πύλες εισόδου της χώρας. Η κατανομή των **1.894** νέων εγχώριων κρουσμάτων ανά Περιφερειακή Ενότητα παρουσιάζεται στον κατωτέρω πίνακα.³

Πίνακας 2: Ημερήσιος αριθμός και κρούσματα ανά 100.000 πληθυσμού επιβεβαιωμένων εγχώριων κρουσμάτων COVID-19 ανά περιφερειακή ενότητα στις 10 Μαΐου 2021

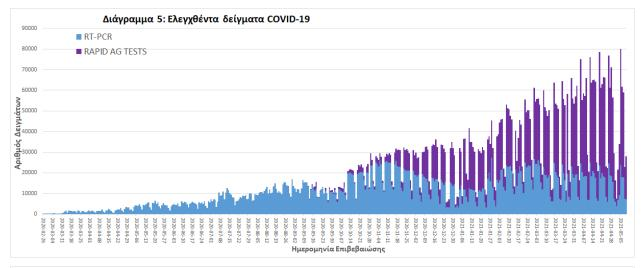
ΠΕΡΙΦΕΡΕΙΑΚΗ ΕΝΟΤΗΤΑ ΚΡΟΥΣΜΑΤΑ ΤΩΝ ΤΕΛΕΥΤΙΚΙΌΝ 7 ΗΜΕΡΟΝ ΠΑΙΘΌΧΒΜΟ ΠΕΡΙΦΕΡΕΙΑΚΗ ΕΝΟΤΗΤΑ ΚΡΟΥΣΜΑΤΑ ΑΙΤΩΛΟΑΚΑΡΝΑΝΙΑΣ 107 93,43 50,76 ΚΙΛΚΙΣ 8 ΑΝΑΤΟΛΙΚΗΣ ΑΤΤΙΚΗΣ 95 96,29 18,91 ΚΟΖΑΝΗΣ 19 ΑΝΑΡΟΛΙΑΣ 10 9,29 10,84 ΚΟΡΙΝΘΙΑΣ 12 ΑΡΓΟΛΙΔΣ 10 9,29 10,3 ΚΩ 6 ΑΡΚΑΔΙΑΣ 17 10,71 19,61 ΛΑΚΩΝΙΑΣ 4 ΑΡΤΑΣ 3 1,86 4,42 ΛΑΡΙΣΑΣ 46 ΑΧΑΊΑΣ 49 45,00 15,79 ΛΑΣΙΘΙΟΥ 2 ΒΟΙΣΤΙΑΣ 19 27,71 16,11 ΛΕΣΒΟΥ 10 ΒΟΡΕΙΟΥ ΤΟΜΕΑ ΑΘΗΝΩΝ 91 98,86 15,38 ΛΕΥΚΑΔΑΣ 1 ΓΡΕΒΕΝΩΝ 3 3,29 9,45 ΛΗΜΝΟΥ 1 ΔΥΤΙΚΗΣ ΑΤΤΙΚΗΣ 50 51,71 23,4 ΜΑΤΝΗΣΙΑΣ 3 ΑΝΤΙΚΟΥΚΑ ΚΟΙΚΑΝΙΚΑΙ 140 13,20	MESOS OPOS KPOYSMATON 1 12,14 29,14 14,57 5,71 4,00 47,57 4,71 6,86 0,43 0,57 39,00	KPOYEMATA ANA 100000 RIHOYEMO 9,95 12,65 8,27 17,44 4,49 16,18 2,65 11,57 4,22
AΠΩΛΟΑΚΑΡΝΑΝΙΑΣ 107 93,43 50,76 ΚΙΛΚΙΣ 8 ANΑΤΟΛΙΚΗΣ ΑΤΤΙΚΗΣ 95 96,29 18,91 ΚΟΖΑΝΗΣ 19 ΑΝΔΡΟΥ 1 0,86 10,84 ΚΟΡΙΝΘΙΑΣ 12 ΑΡΓΟΛΙΔΑΣ 10 9,29 10,3 ΚΩ 6 ΑΡΚΑΔΙΑΣ 17 10,71 19,61 ΛΑΚΟΝΙΑΣ 4 ΑΡΤΙΣ 3 1,86 4,42 ΛΑΡΙΣΑΣ 46 ΑΥΙΚΑΣ 49 45,00 15,79 ΛΑΣΙΘΙΟΥ 2 ΒΟΙΣΤΙΑΣ 19 27,71 16,11 ΛΕΣΒΟΥ 10 ΒΟΡΕΙΟΥ ΤΟΜΕΑ ΑΘΗΝΏΝ 91 98,86 15,38 ΛΕΥΚΑΔΑΣ 1 ΓΡΕΒΕΝΏΝ 3 3,29 9,45 ΛΗΜΝΟΥ 1 ΔΡΑΜΑΣ 23 12,71 23,4 ΜΑΓΝΗΣΙΑΣ 37 ΔΥΤΙΚΗΣ ΑΤΤΙΚΗΣ 50 51,71 31,07 ΜΕΣΣΗΝΙΑΣ 8	12,14 29,14 14,57 5,71 4,00 47,57 4,71 6,86 0,43 0,57	9,95 12,65 8,27 17,44 4,49 16,18 2,65 11,57
ΑΝΑΤΟΛΙΚΗΣ ΑΤΤΙΚΗΣ 95 96,29 18,91 ΚΟΖΑΝΗΣ 19 ΑΝΔΡΟΥ 1 0,86 10,84 ΚΟΡΙΝΘΙΑΣ 12 ΑΡΓΟΛΙΑΔΣ 10 9,29 10,3 ΚΩ 6 ΑΡΚΑΔΙΑΣ 17 10,71 19,61 ΛΑΚΩΝΙΑΣ 4 ΑΡΤΑΣ 3 1,86 4,42 ΛΑΡΙΣΑΣ 46 ΑΧΑΙΑΣ 49 45,00 15,79 ΛΑΣΙΘΙΟΥ 2 ΒΟΙΩΤΙΑΣ 19 27,71 16,11 ΛΕΣΒΟΥ 10 ΒΟΡΕΙΟΥ ΤΟΜΕΑ ΑΘΗΝΩΝ 91 98,86 15,38 ΛΕΥΚΑΔΑΣ 1 ΓΡΕΒΕΝΩΝ 3 3,29 9,45 ΛΗΜΝΟΥ 1 ΔΡΑΜΑΣ 23 12,71 23,4 ΜΑΓΝΗΣΙΑΣ 37 ΔΥΤΙΚΗΣ ΑΤΤΙΚΗΣ 50 51,71 31,07 ΜΕΣΣΗΝΙΑΣ 8	29,14 14,57 5,71 4,00 47,57 4,71 6,86 0,43 0,57	12,65 8,27 17,44 4,49 16,18 2,65 11,57
ΑΝΔΡΟΥ 1 0,86 10,84 ΚΟΡΙΝΘΙΑΣ 12 ΑΡΓΟΛΙΔΑΣ 10 9,29 10,3 ΚΩ 6 ΑΡΚΑΔΙΑΣ 17 10,71 19,61 ΛΑΚΩΝΙΑΣ 4 ΑΡΤΑΣ 3 1,86 4,42 ΛΑΡΙΣΑΣ 46 ΑΧΑΪΑΣ 49 45,00 15,79 ΛΑΣΙΘΙΟΥ 2 ΒΟΙΩΤΙΑΣ 19 27,71 16,11 ΛΕΣΒΟΥ 10 ΒΟΡΕΙΟΥ ΤΟΜΕΑ ΑΘΗΝΩΝ 91 98,86 15,38 ΛΕΥΚΑΔΑΣ 1 ΓΡΕΒΕΝΩΝ 3 3,29 9,45 ΛΗΜΝΟΥ 1 ΔΡΑΜΑΣ 23 12,71 23,4 ΜΑΓΝΗΣΙΑΣ 37 ΔΥΤΙΚΗΣ ΑΤΤΙΚΗΣ 50 51,71 31,07 ΜΕΣΣΗΝΙΑΣ 8	14,57 5,71 4,00 47,57 4,71 6,86 0,43 0,57	8,27 17,44 4,49 16,18 2,65 11,57
ΑΡΓΟΛΙΔΕΣ 10 9.29 10.3 ΚΩ 6 ΑΡΓΑΔΙΑΣ 17 10,71 19,61 ΛΑΚΩΝΙΑΣ 4 ΑΡΓΑΣ 3 1,86 4,42 ΛΑΡΙΣΑΣ 46 ΑΧΑΊΑΣ 49 45,00 15,79 ΛΑΣΙΘΙΟΥ 2 ΒΟΙΩΤΙΑΣ 19 27,71 16,11 ΛΕΣΒΟΥ 10 ΒΟΡΕΙΟΥ ΤΟΜΕΑ ΑΘΗΝΩΝ 91 98,86 15,38 ΛΕΥΚΑΔΑΣ 1 ΓΡΕΒΕΝΩΝ 3 3,29 9,45 ΛΗΜΝΟΥ 1 ΔΡΑΜΑΣ 23 12,71 23,4 ΜΑΓΝΗΣΙΑΣ 37 ΔΥΤΙΚΗΣ ΑΤΤΙΚΗΣ 50 51,71 31,07 ΜΕΣΣΗΝΙΑΣ 8	5,71 4,00 47,57 4,71 6,86 0,43 0,57	17,44 4,49 16,18 2,65 11,57
ΑΡΚΑΔΙΔΣ 17 10,71 19,61 ΛΑΚΩΝΙΑΣ 4 ΑΡΤΑΣ 3 1,86 4,42 ΛΑΡΙΣΑΣ 46 ΑΧΑΊΑΣ 49 45,00 15,79 ΛΑΖΙΘΙΟΥ 2 ΒΟΙΩΤΙΑΣ 19 27,71 16,11 ΛΕΣΒΟΥ 10 ΒΟΡΕΙΟΥ ΤΟΜΕΑ ΑΘΗΝΩΝ 91 98,86 15,38 ΛΕΥΚΑΔΑΣ 1 ΓΡΕΒΕΝΩΝ 3 3,29 9,45 ΛΗΜΝΟΥ 1 ΔΡΑΜΑΣ 23 12,71 23,4 ΜΑΓΝΗΣΙΑΣ 37 ΔΥΤΙΚΗΣ ΑΤΤΙΚΗΣ 50 51,71 31,07 ΜΕΣΣΗΝΙΑΣ 8	4,00 47,57 4,71 6,86 0,43 0,57	4,49 16,18 2,65 11,57
APTAΣ 3 1,86 4,42 ΛΑΡΙΣΑΣ 46 ΑΧΑΪΑΣ 49 45,00 15,79 ΛΑΣΙΘΙΟΎ 2 ΒΟΙΩΤΙΑΣ 19 27,71 16,11 ΛΕΣΒΟΥ 10 ΒΟΡΕΙΟΥ ΤΟΜΕΑ ΑΘΗΝΏΝ 91 98,86 15,38 ΛΕΥΚΑΔΑΣ 1 ΓΡΕΒΕΝΏΝ 3 3,29 9,45 ΛΗΜΝΟΥ 1 ΔΡΑΜΑΣ 23 12,71 23,4 ΜΑΓΝΗΣΙΑΣ 37 ΔΥΤΙΚΗΣ ΑΤΤΙΚΗΣ 50 51,71 31,07 ΜΕΣΣΗΝΙΑΣ 8	47,57 4,71 6,86 0,43 0,57	16,18 2,65 11,57
ΑΧΑΪΑΣ 49 45,00 15,79 ΛΑΣΙΘΙΟΥ 2 ΒΟΙΩΤΙΑΣ 19 27,71 16,11 ΛΕΣΒΟΥ 10 ΒΟΡΕΙΟΥ ΤΟΜΕΑ ΑΘΗΝΩΝ 91 98,86 15,38 ΛΕΥΚΑΔΑΣ 1 ΓΡΕΒΕΝΩΝ 3 3,29 9,45 ΛΗΜΝΟΥ 1 ΔΡΑΜΑΣ 23 12,71 23,4 ΜΑΓΝΗΣΙΑΣ 37 ΔΥΤΙΚΗΣ ΑΤΤΙΚΗΣ 50 51,71 31,07 ΜΕΣΣΗΝΙΑΣ 8	4,71 6,86 0,43 0,57	2,65 11,57
ΒΟΙΩΤΙΑΣ 19 27,71 16,11 ΛΕΣΒΟΥ 10 ΒΟΡΕΙΟΥ ΤΟΜΕΑ ΑΘΗΝΩΝ 91 98,86 15,38 ΛΕΥΚΑΔΑΣ 1 ΓΡΕΒΕΝΩΝ 3 3,29 9,45 ΛΗΜΝΟΥ 1 ΔΡΑΜΑΣ 23 12,71 23,4 ΜΑΓΝΗΣΙΑΣ 37 ΔΥΤΙΚΗΣ ΑΤΤΙΚΗΣ 50 51,71 31,07 ΜΕΣΣΗΝΙΑΣ 8	6,86 0,43 0,57	11,57
ΒΟΡΕΙΟΥ ΤΟΜΕΑ ΑΘΗΝΩΝ 91 98,86 15,38 ΛΕΥΚΑΔΑΣ 1 ΓΡΕΒΕΝΩΝ 3 3,29 9,45 ΛΗΜΝΟΥ 1 ΔΡΑΜΑΣ 23 12,71 23,4 ΜΑΓΝΗΣΙΑΣ 37 ΔΥΤΙΚΗΣ ΑΤΤΙΚΗΣ 50 51,71 31,07 ΜΕΣΣΗΝΙΑΣ 8	0,43 0,57	,-
ΓΡΕΒΕΝΩΝ 3 3,29 9,45 ΛΗΜΝΟΥ 1 ΔΡΑΜΑΣ 23 12,71 23,4 ΜΑΓΝΗΣΙΑΣ 37 ΔΥΤΙΚΗΣ ΑΤΤΙΚΗΣ 50 51,71 31,07 ΜΕΣΣΗΝΙΑΣ 8	0,57	4.22
ΓΡΕΒΕΝΩΝ 3 3,29 9,45 ΛΗΜΝΟΥ 1 ΔΡΑΜΑΣ 23 12,71 23,4 ΜΑΓΝΗΣΙΑΣ 37 ΔΥΤΙΚΗΣ ΑΤΤΙΚΗΣ 50 51,71 31,07 ΜΕΣΣΗΝΙΑΣ 8	0,57	
ΔΡΑΜΑΣ 23 12,71 23,4 ΜΑΓΝΗΣΙΑΣ 37 ΔΥΤΙΚΉΣ ΑΤΤΙΚΉΣ 50 51,71 31,07 ΜΕΣΣΗΝΙΑΣ 8		,
ΔΥΤΙΚΗΣ ΑΤΤΙΚΗΣ 50 51,71 31,07 ΜΕΣΣΗΝΙΑΣ 8	39.00	5,79
		19,47
NETWOYTONES ACUNON 440 137.30 00.00 117.70	6,14	5
ΔΥΤΙΚΟΥ ΤΟΜΕΑ ΑΘΗΝΩΝ 113 127,29 23.08 NAΞΟΥ 2	3,29	9,6
EBPOY 8 17,29 5,41 ΝΗΣΩΝ 5	9,29	6,7
ΕΥΒΟΙΑΣ 39 24,14 18,5 NΟΤΙΟΥ ΤΟΜΕΑ ΑΘΗΝΩΝ 108	100,57	20,38
EYPYTANIAS 1 2,43 4,98 Ξ ANOHS 14	15,86	12,59
ZAKYNOOY 2 1,57 4,91 NAPOY 3	1,00	20,1
ΗΛΕΊΑΣ 12 9,43 7,53 ΠΕΙΡΑΊΩΣ 119	112,14	26,5
HΜΑΘΙΑΣ 9 10,00 6,4 ΠΕΛΛΑΣ 13	10,43	9,31
HPAΚΛΕΙΟΥ 52 37,71 17,02 ΠΙΕΡΙΑΣ 5	7,43	3,95
ΘΑΣΟΥ 2 2,43 14,52 PEΘΥΜΝΟΥ 15	10,43	17,52
ΘΕΣΠΡΩΤΙΑΣ 5 5,86 11,47 $ΡΟΔΟΠΗΣ$ 7	6,71	6,25
ΘΕΣΣΑΛΟΝΙΚΗΣ 184 215,00 16,57 ΡΟΔΟΥ 4	5,14	3,34
ΘΗΡΑΣ 1 0,86 5,3 ΣΑΜΟΥ 4	1,57	12,13
IKAPIAΣ 1 2,14 10,12 ΣΕΡΡΩΝ 13	14,43	7,37
ΙΩΑΝΝΙΝΩΝ 36 31,43 21,44 $ΣΠΟΡΑΔΩΝ$ 1	2,14	7,25
KABAΛΑΣ 29 15,00 23,22 THNOY 1	0,29	11,58
KAΛΥΜΝΟΥ 52 29,86 176,56 ΤΡΙΚΑΛΩΝ 16	17,00	12,21
ΚΑΡΔΙΤΣΑΣ 9 8,29 7,93 ΦΘΙΩΤΙΔΑΣ 9	18,71	5,69
ΚΑΡΠΑΘΟΥ 2 2,57 27,36 ΦΛΩΡΙΝΑΣ 13	9,00	25,28
ΚΑΣΤΟΡΙΑΣ 9 7,57 17,88 ΦΩΚΙΔΑΣ 13	4,57	32,22
KENTPIKOY ΤΟΜΕΑ ΑΘΗΝΏΝ 221 255,43 21,47 ΧΑΛΚΙΔΙΚΗΣ 15	6,57	14.16
KEPKYPAZ 21 15.86 20.12 XANION 26	19.57	16.6
ΚΕΦΑΛΛΗΝΙΑΣ 2 1.43 5.59 ΥΠΟ ΔΙΕΡΕΥΝΙΑΣΗ 56	13,37	20,0

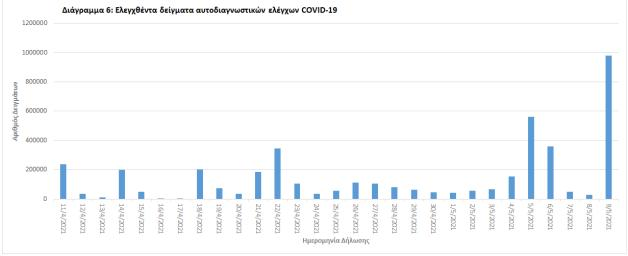
³Η παρούσα κατανομή δύναται να τροποποιηθεί ανάλογα τα διαθέσιμα επιδημιολογικά δεδομένα, αναγράφονται μόνο οι ΠΕ με καταγεγραμμένα κρούσματα

Δείγματα που έχουν ελεγχθεί: Από την 1η Ιανουαρίου 2020 μέχρι σήμερα, στα εργαστήρια που διενεργούν ελέγχους για τον νέο κορωνοϊό (SARS-CoV-2) και που δηλώνουν συστηματικά το σύνολο των δειγμάτων που ελέγχουν, έχουν συνολικά ελεγχθεί 4.768.470 κλινικά δείγματα ενώ από Μονάδες Υγείας και Κλιμάκια του ΕΟΔΥ που διενεργούν ελέγχους Rapid Ag έχουν ελεγχθεί 3.728.215 δείγματα. Ο μέσος όρος του επταημέρου είναι 43.891 δειγματοληπτικοί έλεγχοι.

Αυτοδιαγνωστικοί έλεγχοι (Self-tests): Έως 09 Μαΐου 2021, έχουν καταγραφεί ηλεκτρονικά **4.257.934** δηλώσεις αποτελέσματος αυτοδιαγνωστικού ελέγχου, ενώ **89.363** άτομα προσήλθαν για επανέλεγχο.


Μαζικές Δειγματοληψίες ΕΟΔΥ: Στις 09 Μαΐου 2021, πραγματοποιήθηκαν 39 δράσεις δειγματοληπτικών ελέγχων από τις Κινητές Ομάδες Υγείας (ΚΟΜΥ) του ΕΟΔΥ, στις οποίες διενεργήθηκαν 8.570 έλεγχοι Rapid Ag και ανευρέθηκαν 146 θετικά (1,7%).



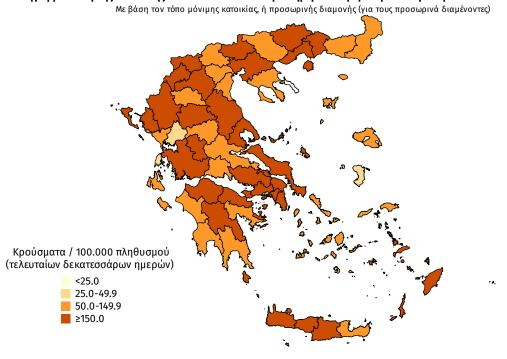


Γεωγραφική διασπορά: Ο χάρτης αποτυπώνει τη γεωγραφική κατανομή των συνολικών κρουσμάτων COVID-19 (από την αρχή της επιδημίας) ανά Περιφερειακή Ενότητα της χώρας, με βάση την δηλωθείσα διεύθυνση μόνιμης κατοικίας του ασθενούς, ή τη διεύθυνση προσωρινής διαμονής για τους τουρίστες και άλλους προσωρινά διαμένοντες στην Ελλάδα. Συμπεριλαμβάνονται τόσο κρούσματα με ιστορικό ταξιδίου ("εισαγόμενα") όσο και κρούσματα με πιθανή εγχώρια μετάδοση.

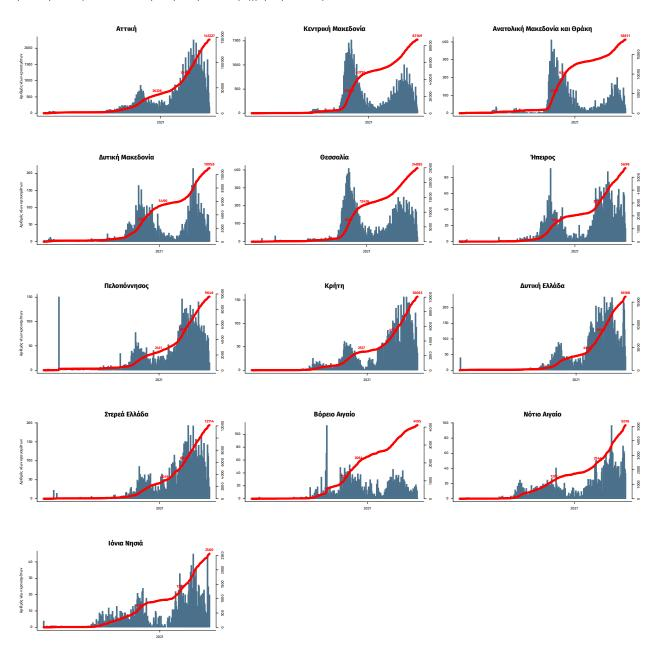
Διάγραμμα 7: Χάρτης αθροιστικής επίπτωσης επιβεβαιωμένων κρουσμάτων COVID-19, 10 Μαΐου 2021



Διάγραμμα 8: Χάρτης επίπτωσης τελευταίων δεκατεσσάρων ημερών επιβεβαιωμένων κρουσμάτων COVID-19, 10 Μαΐου 2021



Παράρτημα 1: Επιδημικές καμπύλες κρουσμάτων COVID-19 με βάση την δηλωθείσα διεύθυνση μόνιμης κατοικίας του κρούσματος ή τη διεύθυνση προσωρινής διαμονής για τους τουρίστες και άλλους προσωρινά διαμένοντες στην Ελλάδα. Συμπεριλαμβάνονται τόσο κρούσματα με ιστορικό ταξιδίου όσο και κρούσματα με πιθανή εγχώρια μετάδοση.



Σημ.: οι στήλες εκφράζουν τον αριθμό νέων κρουσμάτων με βάση την ημερομηνία λήψης εργαστηριακού δείγματος, και όχι με βάση την ημερομηνία ανακοίνωσης των κρουσμάτων.