

Ημερήσια έκθεση επιδημιολογικής επιτήρησης λοίμωξης από το νέο κορωνοϊό (COVID-19)

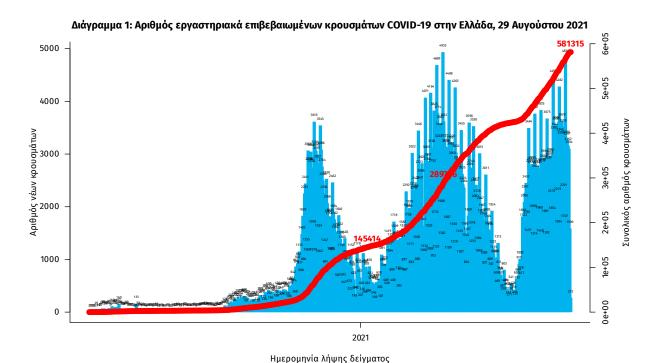
Δεδομένα έως 29 Αυγούστου 2021, ώρα 15:00

Εισαγωγή

Τα στοιχεία που παρουσιάζονται αφορούν περιστατικά από την επιδημιολογική επιτήρηση της νόσου από το νέο κορωνοϊό (COVID-19), με βάση τα δεδομένα που έχουν δηλωθεί στον ΕΟΔΥ και καταγραφεί μέχρι τις 29 Αυγούστου 2021 (ώρα 15:00).

Τα νέα εργαστηριακά επιβεβαιωμένα κρούσματα της νόσου που καταγράφηκαν τις τελευταίες 24 ώρες είναι 1.582, εκ των οποίων 15 εντοπίστηκαν κατόπιν ελέγχων στις πύλες εισόδου της χώρας. Ο συνολικός αριθμός των κρουσμάτων ανέρχεται σε 581.315 (ημερήσια μεταβολή +0.3%), εκ των οποίων 51.1% άνδρες. Με βάση τα επιβεβαιωμένα κρούσματα των τελευταίων 7 ημερών, 218 θεωρούνται σχετιζόμενα με ταξίδι από το εξωτερικό και 1.643 είναι σχετιζόμενα με ήδη γνωστό κρούσμα.

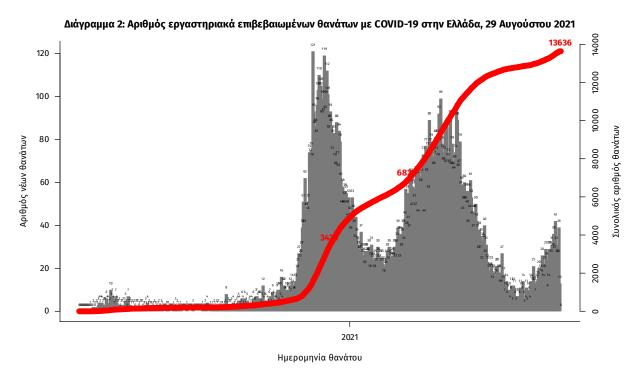
Ημερήσια εξέλιξη της πανδημίας: Η ημερήσια κατανομή των επιβεβαιωμένων κρουσμάτων είναι η ακόλουθη (η γραμμή παριστάνει την συνολική, αθροιστική κατανομή των κρουσμάτων).



Σημ.: οι στήλες στο Διάγραμμα 1 εκφράζουν τον αριθμό νέων κρουσμάτων με βάση την ημερομηνία λήψης εργαστηριακού δείγματος, και όχι με βάση την ημερομηνία ανακοίνωσης των κρουσμάτων.

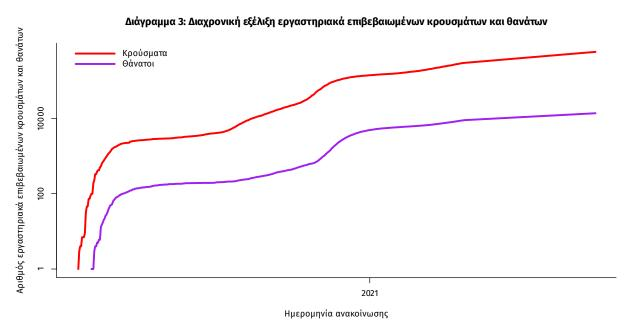
¹Ο συνολικός αριθμός επιβεβαιωμένων κρουσμάτων έχει αναθεωρηθεί κατόπιν ελέγχου των δεδομένων.

Οι νέοι **θάνατοι** ασθενών με COVID-19 είναι **37**, ενώ από την έναρξη της επιδημίας έχουν καταγραφεί συνολικά **13.636 θάνατοι**. Το 95.3% είχε υποκείμενο νόσημα ή/και ηλικία 70 ετών και άνω.



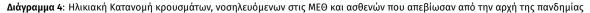
Σημ.: οι στήλες στο Διάγραμμα 2 εκφράζουν τον αριθμό νέων θανάτων με βάση την ημερομηνία θανάτου

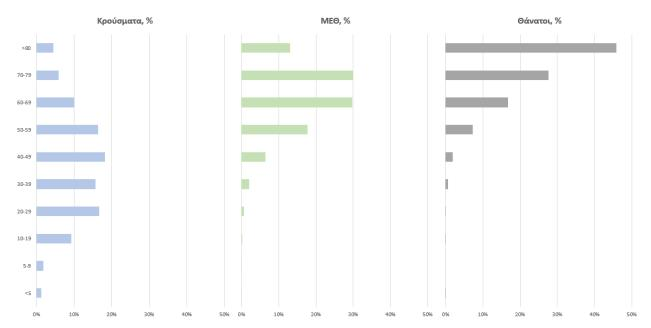
Η διαχρονική εξέλιξη των συνολικών κρουσμάτων και συνολικού αριθμού των θανάτων ασθενών COVID-19 παρουσιάζεται στο ακόλουθο διάγραμμα.



Σημ.: ευθεία γραμμή υποδηλώνει εκθετικό ρυθμό αύξησης της ασθένειας (σε λογαριθμική κλίμακα)

Ο αριθμός των ασθενών που νοσηλεύονται διασωληνωμένοι είναι 334 (58.7% άνδρες). Η διάμεση ηλικία τους είναι 64 έτη. Το 83.5% έχει υποκείμενο νόσημα ή/και ηλικία 70 ετών και άνω. Από την αρχή της πανδημίας έχουν εξέλθει από τις ΜΕΘ 2.962 ασθενείς. Οι εισαγωγές² νέων ασθενών Covid-19 στα νοσοκομεία της επικράτειας είναι 282 (ημερήσια μεταβολή +1.08%). Ο μέσος όρος εισαγωγών του επταημέρου είναι 270 ασθενείς.Η διάμεση ηλικία των κρουσμάτων είναι 39 έτη (εύρος 0.2 έως 106 έτη), ενώ η διάμεση ηλικία των θανόντων είναι 78 έτη (εύρος 0.2 έως 106 έτη).





Ακολούθως παρουσιάζεται η ηλικιακή κατανομή των (α) συνολικών κρουσμάτων, (β) των περιστατικών που κατέληξαν σε θάνατο και (γ) των ασθενών που νοσηλεύονται διασωληνωμένοι:

Πίνακας 1: Ηλικιακή κατανομή επιβεβαιωμένων κρουσμάτων COVID-19

	Σύνολο κρουσμάτων COVID-19*	Θάνατοι ασθενών με COVID-19	Νοσηλευόμενοι διασωληνωθέντες	
Σύνολο				
0 – 17 ετών	69059 (12.0%)	3 (0.0%)	1 (0.3%)	
18 – 39 ετών	220909 (38.3%)	96 (0.7%)	14 (4.2%)	
40 – 64 ετών	212150 (36.8%)	2132 (15.6%)	155 (46.4%)	
65 και άνω	74591 (12.9%)	11405 (83.6%)	164 (49.1%)	
Άνδρες				
0 – 17 ετών	35697 (12.1%)	1 (0.0%)	1 (0.5%)	
18 – 39 ετών	117456 (39.9%)	75 (1.0%)	8 (4.0%)	
40 – 64 ετών	105902 (36.0%)	1440 (18.4%)	101 (51.0%)	
65 και άνω	35240 (12.0%)	6294 (80.6%)	88 (44.4%)	
Γυναίκες				
0 – 17 ετών	33361 (11.8%)	2 (0.0%)	0 (0.0%)	
18 – 39 ετών	103447 (36.6%)	21 (0.4%)	6 (4.4%)	
40 – 64 ετών	106234 (37.6%)	692 (11.9%)	54 (39.7%)	
65 και άνω	39345 (13.9%)	5111 (87.7%)	76 (55.9%)	

^{*} Τα στοιχεία αφορούν τα κρούσματα εκείνα για τα οποία είναι γνωστή και επιβεβαιωμένη η ηλικία τους

 $^{^{2}}$ τα δεδομένα αφορούν τις εισαγωγές της προηγούμενης μέρας που έχουν δηλωθεί στο ΕΚΑΒ.

Κατανομή ανακοινωθέντων εγχώριων κρουσμάτων: Από το σύνολο των **1.582 νέων** κρουσμάτων του νέου ιού στη χώρα **17** είναι εισαγόμενα εκ των οποίων **15** εντοπίστηκαν κατόπιν ελέγχων στις πύλες εισόδου της χώρας . Η κατανομή των **1.565** νέων εγχώριων κρουσμάτων ανά Περιφερειακή Ενότητα παρουσιάζεται στον κατωτέρω πίνακα.³

Πίνακας 2: Ημερήσιος αριθμός και κρούσματα ανά 100.000 πληθυσμού επιβεβαιωμένων εγχώριων κρουσμάτων COVID-19 ανά περιφερειακή ενότητα στις 29 Αυγούστου 2021 ⁴

ПЕРІФЕРЕІАКН ЕПОТНТА	ΚΡΟΥΣΜΑΤΑ	ΜΕΣΟΣ ΟΡΟΣ ΚΡΟΥΣΜΑΤΩΝ ΤΩΝ ΤΕΛΕΥΤΑΙΩΝ 7 ΗΜΕΡΩΝ	ΚΡΟΥΣΜΑΤΑ ΑΝΑ 100000 ΠΛΗΘΥΣΜΟ	ПЕРІФЕРЕІАКН ЕПОТНТА	ΚΡΟΥΣΜΑΤΑ	ΜΕΣΟΣ ΟΡΟΣ ΚΡΟΥΣΜΑΤΩΝ ΤΩΝ ΤΕΛΕΥΤΑΙΩΝ 7 ΗΜΕΡΩΝ	ΚΡΟΥΣΜΑΤΑ ΑΝΑ 1000 ΠΛΗΘΥΣΜΟ
ΑΙΤΩΛΟΑΚΑΡΝΑΝΙΑΣ	23	52,57	10,91	ΛΑΡΙΣΑΣ	60	68,71	21,1
ΑΝΑΤΟΛΙΚΗΣ ΑΤΤΙΚΗΣ	58	90,57	11,55	ΛΑΣΙΘΙΟΥ	13	22,14	17,25
ΑΝΔΡΟΥ	1	3,86	10,84	ΛΕΣΒΟΥ	15	25,00	17,35
ΑΡΓΟΛΙΔΑΣ	15	16,86	15,46	ΛΕΥΚΑΔΑΣ	11	20,00	46,43
ΑΡΚΑΔΙΑΣ	7	14,29	8,08	AHMNOY	1	3,71	5,79
ΑΡΤΑΣ	8	10,00	11,79	ΜΑΓΝΗΣΙΑΣ	16	25,86	8,42
ΑΧΑΪΑΣ	91	118,00	29,33	ΜΕΣΣΗΝΙΑΣ	42	86,71	26,26
ΒΟΙΩΤΙΑΣ	32	25,71	27,14	MHΛΟΥ	1	3,00	10,07
ΒΟΡΕΙΟΥ ΤΟΜΕΑ ΑΘΗΝΩΝ	40	85,29	6,76	MYKONOY	18	16,14	177,62
ΓΡΕΒΕΝΩΝ	3	3,86	9,45	NAEOY	17	23,00	81,59
ΔΡΑΜΑΣ	13	22,71	13,23	ΝΗΣΩΝ	9	22,00	12,06
ΔΥΤΙΚΗΣ ΑΤΤΙΚΗΣ	8	30,43	4,97	ΝΟΤΙΟΥ ΤΟΜΕΑ ΑΘΗΝΩΝ	49	69,71	9,25
ΔΥΤΙΚΟΥ ΤΟΜΕΑ ΑΘΗΝΩΝ	31	91,29	6,33	ΞΑΝΘΗΣ	15	20,00	13,49
EBPOY	18	55,00	12,17	ПАРОУ	4	8,14	26,8
ΕΥΒΟΙΑΣ	22	59,14	10.44	ΠΕΙΡΑΙΩΣ	37	90,57	8.24
ΕΥΡΥΤΑΝΙΑΣ	4	3,86	19.92	ΠΕΛΛΑΣ	25	28,43	17.9
ZAKYNOOY	8	11.29	19.63	ΠΙΕΡΙΑΣ	22	41.43	17.36
ΗΛΕΙΑΣ	33	88.00	20.72	ΠΡΕΒΕΖΑΣ	5	14,14	8.7
ΗΜΑΘΙΑΣ	19	32,14	13.51	PEOYMNOY	37	34,86	43.22
ΗΡΑΚΛΕΙΟΥ	39	90.43	12.77	ΡΟΔΟΠΗΣ	8	13.43	7.14
ΘΕΣΠΡΩΤΙΑΣ	7	16,14	16.06	ΡΟΔΟΥ	41	75,29	34,22
ΘΕΣΣΑΛΟΝΙΚΗΣ	138	280.29	12.43	ΣΑΜΟΥ	4	7.29	12.13
ΘΗΡΑΣ	2	16.86	10.59	ΣΕΡΡΩΝ	16	23.86	9.07
ΙΘΑΚΗΣ	3	1,00	92.85	ΣΠΟΡΑΔΩΝ	3	5,57	21.74
ΙΩΑΝΝΙΝΩΝ	16	20.57	9.53	ΣΥΡΟΥ	2	2,71	9.3
ΚΑΒΑΛΑΣ	37	68.86	29.62	THNOY	1	2,71	11.58
KANYMNOY	6	13,00	20.37	ΤΡΙΚΑΛΩΝ	15	21,14	11.44
ΚΑΡΔΙΤΣΑΣ	5	10,71	4,4	ΦΘΙΩΤΙΔΑΣ	15	28,00	9.48
KAPNAOOY	1	3.29	13.68	ΦΛΟΡΙΝΑΣ	8	10.71	15,56
ΚΑΣΤΟΡΙΑΣ	12	17,71	23,85	ΦΩΚΙΔΑΣ	1	3,86	2,48
ΕΝΤΡΙΚΟΥ ΤΟΜΕΑ ΑΘΗΝΩΝ	88	163.29	8.55	ΧΑΛΚΙΔΙΚΗΣ	23	24.86	21.72
KEPKYPAΣ	31	47,14	29,7	XANIΩN	25	52,00	15,97
ΚΕΦΑΛΛΗΝΙΑΣ	7	9,00	19.55	XIOY	8	15,57	15.19
ΚΙΛΚΙΣ	10	15,14	12,43	ΥΠΟ ΔΙΕΡΕΥΝΗΣΗ	102	13,37	15,19
KOZANHΣ	19	58.00	12,43	THO BIEL ETHILET	102		
ΚΟΡΙΝΘΙΑΣ	24	30,71	16.54				
ΚΩ	8	13,86	23,26				
ΛΑΚΩΝΙΑΣ	9	17,29	23,26				

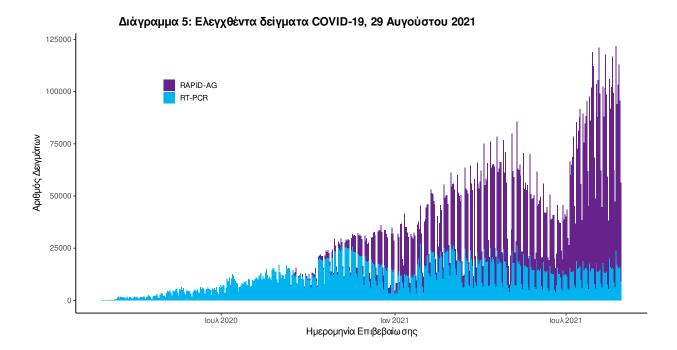
³Η παρούσα κατανομή δύναται να τροποποιηθεί ανάλογα τα διαθέσιμα επιδημιολογικά δεδομένα, αναγράφονται μόνο οι ΠΕ με καταγεγραμμένα κρούσματα

 $^{^4}$ Ο υπολογισμός των κρουσμάτων ανά 100.000 πληθυσμού πραγματοποιείται με βάση τον μόνιμο πληθυσμό.

Δείγματα που έχουν ελεγχθεί: Από την 1η Ιανουαρίου 2020 μέχρι σήμερα, στα εργαστήρια που διενεργούν ελέγχους για τον νέο κορωνοϊό (SARS-CoV-2) και που δηλώνουν συστηματικά το σύνολο των δειγμάτων που ελέγχουν, έχουν συνολικά ελεγχθεί 6.190.152 κλινικά δείγματα ενώ από Μονάδες Υγείας και Κλιμάκια του ΕΟΔΥ που διενεργούν ελέγχους Rapid Ag έχουν ελεγχθεί 9.171.706 δείγματα. Ο μέσος όρος του επταημέρου είναι 90.237 δειγματοληπτικοί έλεγχοι.

Αυτοδιαγνωστικοί έλεγχοι (Self-tests): Έως 28 Αυγούστου 2021, έχουν καταγραφεί ηλεκτρονικά 32.547.224 δηλώσεις αποτελέσματος αυτοδιαγνωστικού ελέγχου, ενώ 1.113.866 άτομα προσήλθαν για επανέλεγχο.

Μαζικές Δειγματοληψίες ΕΟΔΥ: Στις 28 Αυγούστου 2021, πραγματοποιήθηκαν 44 δράσεις δειγματοληπτικών ελέγχων από τις Κινητές Ομάδες Υγείας (ΚΟΜΥ) του ΕΟΔΥ, στις οποίες διενεργήθηκαν 11.553 έλεγχοι Rapid Ag και ανευρέθηκαν 280 θετικά (2,42%).

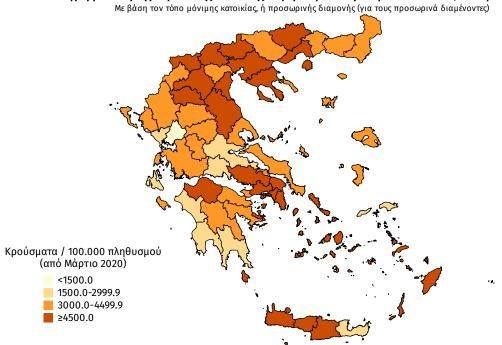


2500000 -2000000 Αριθμός Δειγμάτων 1500000 1000000 500000 Μαΐ Ιουν Ιουλ Αυγ Σεπ Ημερομηνία Δήλωσης

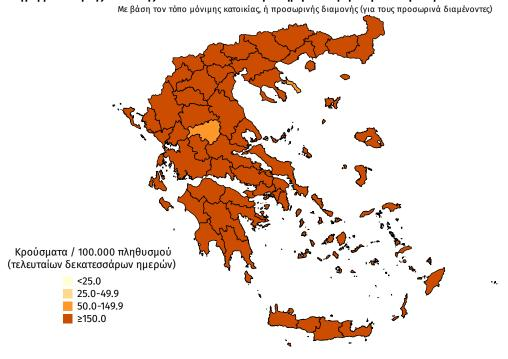
Διάγραμμα 6: Ελεγχθέντα δείγματα αυτοδιαγνωστικών ελέγχων COVID-19, 29 Αυγούστου 2021

Γεωγραφική διασπορά: Ο χάρτης αποτυπώνει τη γεωγραφική κατανομή των συνολικών κρουσμάτων COVID-19 (από την αρχή της επιδημίας) ανά Περιφερειακή Ενότητα της χώρας, με βάση την δηλωθείσα διεύθυνση μόνιμης κατοικίας του ασθενούς, ή τη διεύθυνση προσωρινής διαμονής για τους τουρίστες και άλλους προσωρινά διαμένοντες στην Ελλάδα. Συμπεριλαμβάνονται τόσο κρούσματα με ιστορικό ταξιδίου ("εισαγόμενα") όσο και κρούσματα με πιθανή εγχώρια μετάδοση.

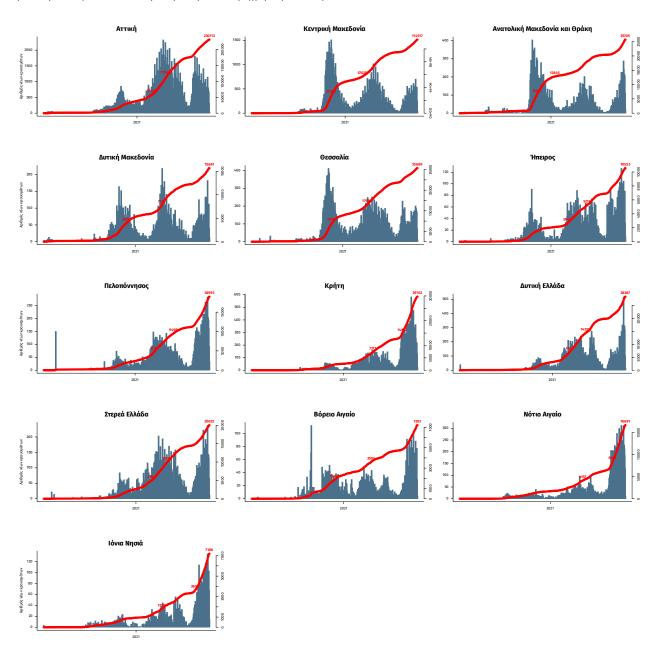
Διάγραμμα 7: Χάρτης αθροιστικής επίπτωσης επιβεβαιωμένων κρουσμάτων COVID-19, 29 Αυγούστου 2021



Διάγραμμα 8: Χάρτης επίπτωσης τελευταίων δεκατεσσάρων ημερών επιβεβαιωμένων κρουσμάτων COVID-19, 29 Αυγούστου 2021



Παράρτημα 1: Επιδημικές καμπύλες κρουσμάτων COVID-19 με βάση την δηλωθείσα διεύθυνση μόνιμης κατοικίας του κρούσματος ή τη διεύθυνση προσωρινής διαμονής για τους τουρίστες και άλλους προσωρινά διαμένοντες στην Ελλάδα. Συμπεριλαμβάνονται τόσο κρούσματα με ιστορικό ταξιδίου όσο και κρούσματα με πιθανή εγχώρια μετάδοση.



Σημ.: οι στήλες εκφράζουν τον αριθμό νέων κρουσμάτων με βάση την ημερομηνία λήψης εργαστηριακού δείγματος, και όχι με βάση την ημερομηνία ανακοίνωσης των κρουσμάτων.