

Ημερήσια έκθεση επιδημιολογικής επιτήρησης λοίμωξης από το νέο κορωνοϊό (COVID-19)

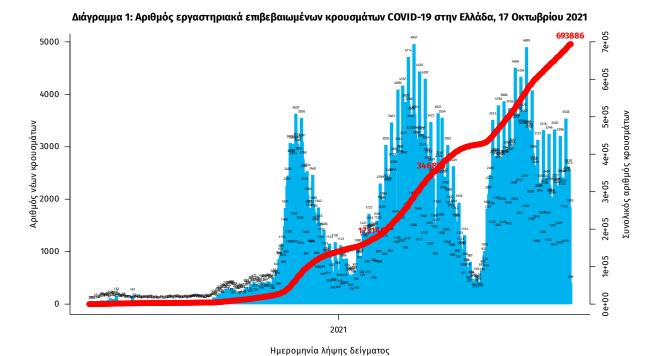
Δεδομένα έως 17 Οκτωβρίου 2021, ώρα 15:00

Εισαγωγή

Τα στοιχεία που παρουσιάζονται αφορούν περιστατικά από την επιδημιολογική επιτήρηση της νόσου από το νέο κορωνοϊό (COVID-19), με βάση τα δεδομένα που έχουν δηλωθεί στον ΕΟΔΥ και καταγραφεί μέχρι τις 17 Οκτωβρίου 2021 (ώρα 15:00).

Τα νέα εργαστηριακά επιβεβαιωμένα κρούσματα της νόσου που καταγράφηκαν τις τελευταίες 24 ώρες είναι 1.712, εκ των οποίων **8** εντοπίστηκαν κατόπιν ελέγχων στις πύλες εισόδου της χώρας. Ο συνολικός αριθμός των κρουσμάτων ανέρχεται σε **693.886** (ημερήσια μεταβολή +0.2%), εκ των οποίων **50.8% άνδρες.** Με βάση τα επιβεβαιωμένα κρούσματα των τελευταίων 7 ημερών, 114 θεωρούνται σχετιζόμενα με ταξίδι από το εξωτερικό και 2.221 είναι σχετιζόμενα με ήδη γνωστό κρούσμα.

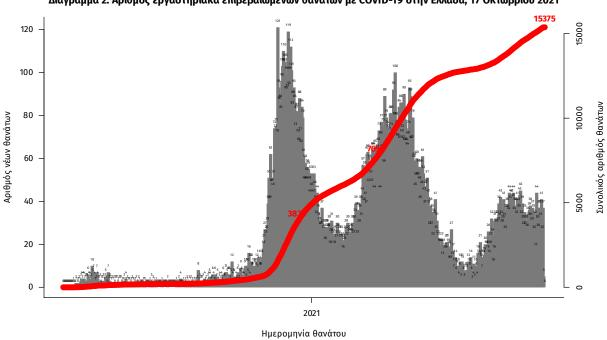
Ημερήσια εξέλιξη της πανδημίας: Η ημερήσια κατανομή των επιβεβαιωμένων κρουσμάτων είναι η ακόλουθη (η γραμμή παριστάνει την συνολική, αθροιστική κατανομή των κρουσμάτων).



Σημ.: οι στήλες στο Διάγραμμα 1 εκφράζουν τον αριθμό νέων κρουσμάτων με βάση την ημερομηνία λήψης εργαστηριακού δείγματος, και όχι με βάση την ημερομηνία ανακοίνωσης των κρουσμάτων.

¹Ο συνολικός αριθμός επιβεβαιωμένων κρουσμάτων έχει αναθεωρηθεί κατόπιν ελέγχου των δεδομένων.

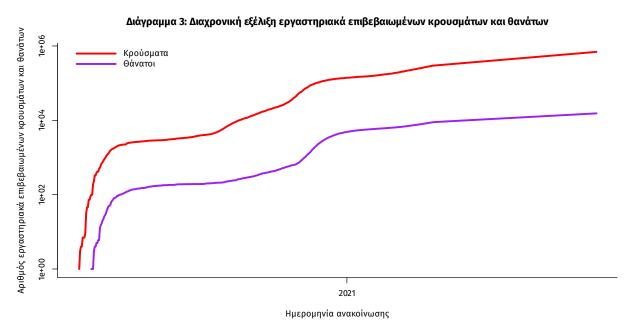
Οι νέοι **θάνατοι** ασθενών με COVID-19 είναι **27**, ενώ από την έναρξη της επιδημίας έχουν καταγραφεί συνολικά **15.375 θάνατοι**. Το 95.4% είχε υποκείμενο νόσημα ή/και ηλικία 70 ετών και άνω.



Διάγραμμα 2: Αριθμός εργαστηριακά επιβεβαιωμένων θανάτων με COVID-19 στην Ελλάδα, 17 Οκτωβρίου 2021

Σημ.: οι στήλες στο Διάγραμμα 2 εκφράζουν τον αριθμό νέων θανάτων με βάση την ημερομηνία θανάτου

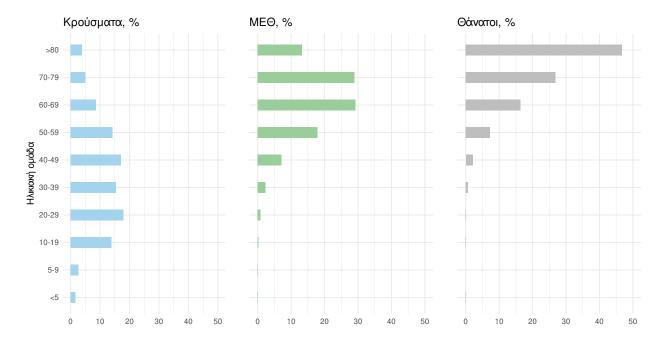
Η διαχρονική εξέλιξη των συνολικών κρουσμάτων και συνολικού αριθμού των θανάτων ασθενών COVID-19 παρουσιάζεται στο ακόλουθο διάγραμμα.



Σημ.: ευθεία γραμμή υποδηλώνει εκθετικό ρυθμό αύξησης της ασθένειας (σε λογαριθμική κλίμακα)

Ο αριθμός των ασθενών που νοσηλεύονται διασωληνωμένοι είναι 357 (63.0% άνδρες). Η διάμεση ηλικία τους είναι 66 έτη. Το 81.2% έχει υποκείμενο νόσημα ή/και ηλικία 70 ετών και άνω. Μεταξύ των ασθενών που νοσηλεύονται διασωληνωμένοι, 314 (87.96%) είναι ανεμβολίαστοι ή μερικώς εμβολιασμένοι και 43 (12.04%) είναι πλήρως εμβολιασμένοι. Από την αρχή της πανδημίας έχουν εξέλθει από τις ΜΕΘ 3.243 ασθενείς. Οι εισαγωγές² νέων ασθενών Covid-19 στα νοσοκομεία της επικράτειας είναι 192 (ημερήσια μεταβολή -8.57%). Ο μέσος όρος εισαγωγών του επταημέρου είναι 200 ασθενείς.Η διάμεση ηλικία των κρουσμάτων είναι 39 έτη (εύρος 0.2 έως 106 έτη), ενώ η διάμεση ηλικία των θανόντων είναι 78 έτη (εύρος 0.2 έως 106 έτη).

Διάγραμμα 4: Ηλικιακή Κατανομή κρουσμάτων, νοσηλευόμενων στις ΜΕΘ και ασθενών που απεβίωσαν από την αρχή της πανδημίας



Ακολούθως παρουσιάζεται η ηλικιακή κατανομή των (α) συνολικών κρουσμάτων, (β) των περιστατικών που κατέληξαν σε θάνατο και (γ) των ασθενών που νοσηλεύονται διασωληνωμένοι:

Πίνακας 1: Ηλικιακή κατανομή επιβεβαιωμένων κρουσμάτων COVID-19

	Σύνολο κρουσμάτων COVID-19*	Θάνατοι ασθενών με COVID-19	Νοσηλευόμενοι διασωληνωθέντες	
Σύνολο				
0 – 17 ετών	97057 (14.1%)	3 (0.0%)	1 (0.3%)	
18 – 39 ετών	257140 (37.3%)	115 (0.7%)	12 (3.4%)	
40 – 64 ετών	248800 (36.1%)	2439 (15.9%)	150 (42.0%)	
65 και άνω	86342 (12.5%)	12818 (83.4%)	194 (54.3%)	
Άνδρες				
0 – 17 ετών	50340 (14.4%)	1 (0.0%)	1 (0.4%)	
18 – 39 ετών	135840 (38.8%)	87 (1.0%)	8 (3.6%)	
40 – 64 ετών	123221 (35.2%)	1630 (18.7%)	103 (46.0%)	
65 και άνω	40718 (11.6%)	7009 (80.3%)	112 (50.0%)	
Γυναίκες				
0 – 17 ετών	46716 (13.8%)	2 (0.0%)	0 (0.0%)	
18 – 39 ετών	121294 (35.8%)	28 (0.4%)	4 (3.0%)	
40 – 64 ετών	125565 (37.0%)	809 (12.2%)	47 (35.3%)	
65 και άνω	45618 (13.4%)	5809 (87.4%)	82 (61.7%)	

^{*} Τα στοιχεία αφορούν τα κρούσματα εκείνα για τα οποία είναι γνωστή και επιβεβαιωμένη η ηλικία τους

 $^{^{2}}$ τα δεδομένα αφορούν τις εισαγωγές της προηγούμενης μέρας που έχουν δηλωθεί στο ΕΚΑΒ.

Κατανομή ανακοινωθέντων εγχώριων κρουσμάτων: Από το σύνολο των **1.712 νέων** κρουσμάτων του νέου ιού στη χώρα **16** είναι εισαγόμενα εκ των οποίων **8** εντοπίστηκαν κατόπιν ελέγχων στις πύλες εισόδου της χώρας . Η κατανομή των **1.696** νέων εγχώριων κρουσμάτων ανά Περιφερειακή Ενότητα παρουσιάζεται στον κατωτέρω πίνακα.³

Πίνακας 2: Ημερήσιος αριθμός και κρούσματα ανά 100.000 πληθυσμού επιβεβαιωμένων εγχώριων κρουσμάτων COVID-19 ανά περιφερειακή ενότητα στις 17 Οκτωβρίου 2021 ⁴

			ΜΕΣΟΣ ΟΡΟΣ ΚΡΟΥΣΜΑΤΩΝ			ΜΕΣΟΣ ΟΡΟΣ ΚΡΟΥΣΜΑΤΩΝ	
		ΤΩΝ ΤΕΛΕΥΤΑΙΩΝ 7	ΚΡΟΥΣΜΑΤΑ ΑΝΑ 1000			ΤΩΝ ΤΕΛΕΥΤΑΙΩΝ 7	ΚΡΟΥΣΜΑΤΑ ΑΝΑ 10000
ПЕРІФЕРЕІАКН ЕПОТНТА	ΚΡΟΥΣΜΑΤΑ	ΗΜΕΡΩΝ	ΠΛΗΘΥΣΜΟ	ПЕРІФЕРЕІАКН ЕПОТНТА	ΚΡΟΥΣΜΑΤΑ	ΗΜΕΡΩΝ	ΠΛΗΘΥΣΜΟ
ΑΙΤΩΛΟΑΚΑΡΝΑΝΙΑΣ	43	34,86	20,4	ΚΩ	4	6,86	11,63
ΑΝΑΤΟΛΙΚΗΣ ΑΤΤΙΚΗΣ	36	53,43	7,17	ΛΑΚΩΝΙΑΣ	5	7,29	5,61
ΑΡΓΟΛΙΔΑΣ	4	11,86	4,12	ΛΑΡΙΣΑΣ	126	163,43	44,32
ΑΡΚΑΔΙΑΣ	38	20,86	43,84	ΛΑΣΙΘΙΟΥ	9	6,71	11,94
ΑΧΑΪΑΣ	55	59,57	17,72	ΛΕΣΒΟΥ	3	8,00	3,47
ΒΟΙΩΤΙΑΣ	11	23,57	9,33	ΛΕΥΚΑΔΑΣ	5	4,43	21,1
ΒΟΡΕΙΟΥ ΤΟΜΕΑ ΑΘΗΝΩΝ	64	69,57	10,82	ΛΗΜΝΟΥ	1	0,86	5,79
ΓΡΕΒΕΝΩΝ	2	7,43	6,3	ΜΑΓΝΗΣΙΑΣ	57	82,00	30
ΔΡΑΜΑΣ	41	64,43	41,71	ΜΕΣΣΗΝΙΑΣ	52	55,86	32,51
ΔΥΤΙΚΗΣ ΑΤΤΙΚΗΣ	14	34,43	8,7	MHΛΟΥ	1	0,14	10,07
ΔΥΤΙΚΟΥ ΤΟΜΕΑ ΑΘΗΝΩΝ	32	68,86	6,53	MYKONOY	4	2,57	39,47
EBPOY	34	53,71	22,98	NAEOY	1	1,43	4,8
ΕΥΒΟΙΑΣ	15	27,29	7,12	ΝΗΣΩΝ	5	9,43	6,7
ΕΥΡΥΤΑΝΙΑΣ	1	2,43	4,98	ΝΟΤΙΟΥ ΤΟΜΕΑ ΑΘΗΝΩΝ	37	50,14	6,98
ZAKYNOOY	14	10,29	34,35	ΞΑΝΘΗΣ	42	54,43	37,76
ΗΛΕΙΑΣ	3	9,43	1,88	ΠΕΙΡΑΙΩΣ	54	58,29	12,03
ΗΜΑΘΙΑΣ	68	82,29	48,36	ΠΕΛΛΑΣ	43	56,43	30,78
HPAKAEIOY	13	27,57	4,26	ΠΙΕΡΙΑΣ	24	59,00	18,94
ΘΕΣΠΡΩΤΙΑΣ	2	2,43	4,59	ΠΡΕΒΕΖΑΣ	5	2,43	8,7
ΘΕΣΣΑΛΟΝΙΚΗΣ	265	348,71	23,87	PEOYMNOY	7	5,43	8,18
ΘΗΡΑΣ	1	3,86	5,3	ΡΟΔΟΠΗΣ	27	25,14	24,1
ΙΘΑΚΗΣ	1	0,71	30,95	ΡΟΔΟΥ	9	15,00	7,51
ΙΩΑΝΝΙΝΩΝ	28	33,43	16,68	ΣΕΡΡΩΝ	35	46,71	19,84
ΚΑΒΑΛΑΣ	41	44,14	32,82	ΣΠΟΡΑΔΩΝ	2	0,86	14,49
KANYMNOY	2	1,43	6,79	ΣΥΡΟΥ	6	2,86	27,9
ΚΑΡΔΙΤΣΑΣ	19	18,86	16,73	ΤΡΙΚΑΛΩΝ	22	39,14	16,78
ΚΑΣΤΟΡΙΑΣ	15	15,00	29,81	ΦΘΙΩΤΙΔΑΣ	20	29,71	12,64
ΕΝΤΡΙΚΟΥ ΤΟΜΕΑ ΑΘΗΝΩΝ	90	127,00	8,74	ΦΛΩΡΙΝΑΣ	5	7,86	9,72
ΚΕΡΚΥΡΑΣ	7	13,29	6,71	ΦΩΚΙΔΑΣ	3	1,14	7,44
ΚΕΦΑΛΛΗΝΙΑΣ	1	0,86	2,79	ΧΑΛΚΙΔΙΚΗΣ	17	23,57	16,05
ΚΙΛΚΙΣ	16	30,43	19,9	ΧΑΝΙΩΝ	16	16,00	10,22
ΚΟΖΑΝΗΣ	24	28,29	15,98	XIOY	2	3,71	3,8
ΚΟΡΙΝΘΙΑΣ	16	13.29	11.03	ΥΠΟ ΔΙΕΡΕΥΝΗΣΗ	31		-,-

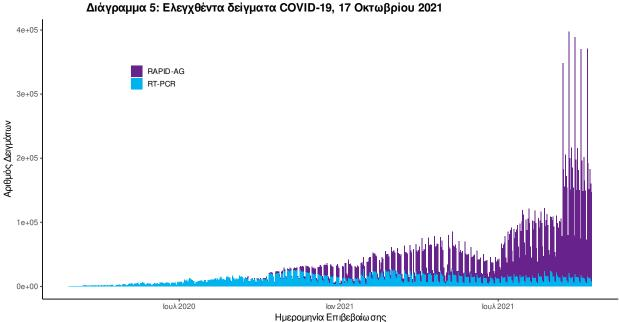
³Η παρούσα κατανομή δύναται να τροποποιηθεί ανάλογα τα διαθέσιμα επιδημιολογικά δεδομένα, αναγράφονται μόνο οι ΠΕ με καταγεγραμμένα κρούσματα

 $^{^4}$ Ο υπολογισμός των κρουσμάτων ανά 100.000 πληθυσμού πραγματοποιείται με βάση τον μόνιμο πληθυσμό.

Δείγματα που έχουν ελεγχθεί: Από την 1η Ιανουαρίου 2020 μέχρι σήμερα, στα εργαστήρια που διενεργούν ελέγχους για τον νέο κορωνοϊό (SARS-CoV-2) και που δηλώνουν συστηματικά το σύνολο των δειγμάτων που ελέγχουν, έχουν συνολικά ελεγχθεί 6.830.088 κλινικά δείγματα ενώ από Μονάδες Υγείας και Κλιμάκια του ΕΟΔΥ που διενεργούν ελέγχους Rapid Ag έχουν ελεγχθεί 16.438.811 δείγματα. Ο μέσος όρος του επταημέρου είναι 182.539 δειγματοληπτικοί έλεγχοι.

Αυτοδιαγνωστικοί έλεγχοι (Self-tests): Έως 16 Οκτωβρίου 2021, έχουν καταγραφεί ηλεκτρονικά 43.506.033 δηλώσεις αποτελέσματος αυτοδιαγνωστικού ελέγχου, ενώ 2.510.483 άτομα προσήλθαν για επανέλεγχο.

Μαζικές Δειγματοληψίες ΕΟΔΥ: Στις 16 Οκτωβρίου 2021, πραγματοποιήθηκαν 31 δράσεις δειγματοληπτικών ελέγχων από τις Κινητές Ομάδες Υγείας (ΚΟΜΥ) του ΕΟΔΥ, στις οποίες διενεργήθηκαν 5.790 έλεγχοι Rapid Ag και ανευρέθηκαν 178 θετικά (3,07%).



Ημερομηνία Επιβεβαίω σης Διάγραμμα 6: Ελεγχθέντα δείγματα αυτοδιαγνωστικών ελέγχων COVID-19, 17 Οκτωβρίου 2021 2500000 -2000000 Αριθμός Δειγμάτων 1500000 1000000 500000 0 Μαΐ Σεπ

Ιουλ

Ημερομηνία Δήλωσης

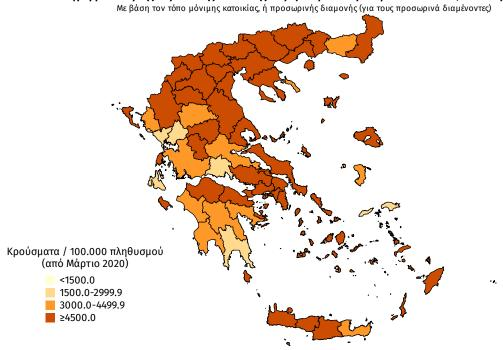
Αυγ

Окт

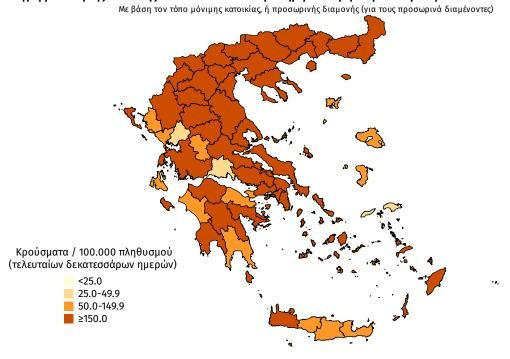
Ιουν

Γεωγραφική διασπορά: Ο χάρτης αποτυπώνει τη γεωγραφική κατανομή των συνολικών κρουσμάτων COVID-19 (από την αρχή της επιδημίας) ανά Περιφερειακή Ενότητα της χώρας, με βάση την δηλωθείσα διεύθυνση μόνιμης κατοικίας του ασθενούς, ή τη διεύθυνση προσωρινής διαμονής για τους τουρίστες και άλλους προσωρινά διαμένοντες στην Ελλάδα. Συμπεριλαμβάνονται τόσο κρούσματα με ιστορικό ταξιδίου ("εισαγόμενα") όσο και κρούσματα με πιθανή εγχώρια μετάδοση.

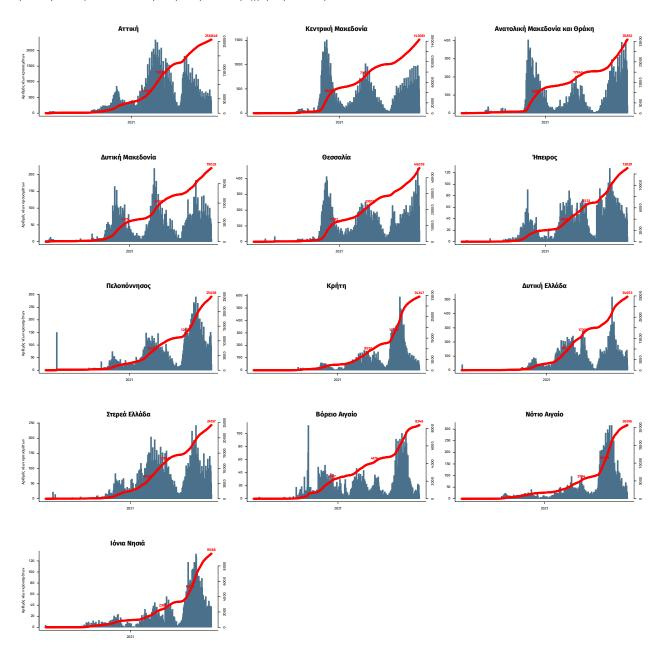
Διάγραμμα 7: Χάρτης αθροιστικής επίπτωσης επιβεβαιωμένων κρουσμάτων COVID-19, 17 Οκτωβρίου 2021



Διάγραμμα 8: Χάρτης επίπτωσης τελευταίων δεκατεσσάρων ημερών επιβεβαιωμένων κρουσμάτων COVID-19, 17 Οκτωβρίου 2021



Παράρτημα 1: Επιδημικές καμπύλες κρουσμάτων COVID-19 με βάση την δηλωθείσα διεύθυνση μόνιμης κατοικίας του κρούσματος ή τη διεύθυνση προσωρινής διαμονής για τους τουρίστες και άλλους προσωρινά διαμένοντες στην Ελλάδα. Συμπεριλαμβάνονται τόσο κρούσματα με ιστορικό ταξιδίου όσο και κρούσματα με πιθανή εγχώρια μετάδοση.



Σημ.: οι στήλες εκφράζουν τον αριθμό νέων κρουσμάτων με βάση την ημερομηνία λήψης εργαστηριακού δείγματος, και όχι με βάση την ημερομηνία ανακοίνωσης των κρουσμάτων.