

Ημερήσια έκθεση επιδημιολογικής επιτήρησης λοίμωξης από το νέο κορωνοϊό (COVID-19)

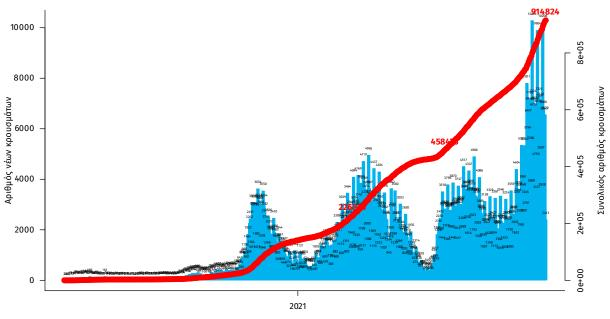
Δεδομένα έως 26 Νοεμβρίου 2021, ώρα 15:00

Εισαγωγή

Τα στοιχεία που παρουσιάζονται αφορούν περιστατικά από την επιδημιολογική επιτήρηση της νόσου από το νέο κορωνοϊό (COVID-19), με βάση τα δεδομένα που έχουν δηλωθεί στον ΕΟΔΥ και καταγραφεί μέχρι τις 26 Νοεμβρίου 2021 (ώρα 15:00).

Τα νέα εργαστηριακά επιβεβαιωμένα κρούσματα της νόσου που καταγράφηκαν τις τελευταίες 24 ώρες είναι 6.602, εκ των οποίων 14 εντοπίστηκαν κατόπιν ελέγχων στις πύλες εισόδου της χώρας. Ο συνολικός αριθμός των κρουσμάτων ανέρχεται σε 914.824 (ημερήσια μεταβολή +0.7%), εκ των οποίων 50.6% άνδρες. Με βάση τα επιβεβαιωμένα κρούσματα των τελευταίων 7 ημερών, 113 θεωρούνται σχετιζόμενα με ταξίδι από το εξωτερικό και 2.674 είναι σχετιζόμενα με ήδη γνωστό κρούσμα.

Ημερήσια εξέλιξη της πανδημίας: Η ημερήσια κατανομή των επιβεβαιωμένων κρουσμάτων είναι η ακόλουθη (η γραμμή παριστάνει την συνολική, αθροιστική κατανομή των κρουσμάτων).

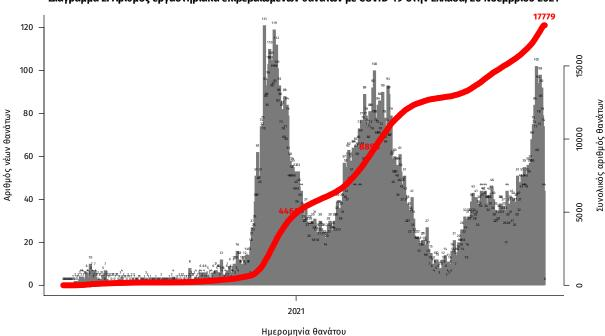


Διάγραμμα 1: Αριθμός εργαστηριακά επιβεβαιωμένων κρουσμάτων COVID-19 στην Ελλάδα, 26 Νοεμβρίου 2021

Σημ.: οι στήλες στο Διάγραμμα 1 εκφράζουν τον αριθμό νέων κρουσμάτων με βάση την ημερομηνία λήψης εργαστηριακού δείγματος, και όχι με βάση την ημερομηνία ανακοίνωσης των κρουσμάτων.

Ημερομηνία λήψης δείγματος

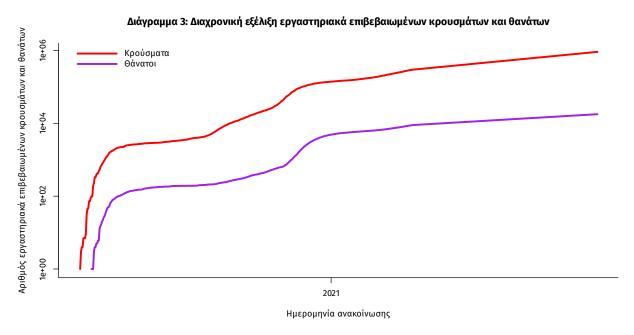
Οι νέοι θάνατοι ασθενών με COVID-19 είναι 86, ενώ από την έναρξη της επιδημίας έχουν καταγραφεί συνολικά 17.779 θάνατοι. Το 95.4% είχε υποκείμενο νόσημα ή/και ηλικία 70 ετών και άνω.



Διάγραμμα 2: Αριθμός εργαστηριακά επιβεβαιωμένων θανάτων με COVID-19 στην Ελλάδα, 26 Νοεμβρίου 2021

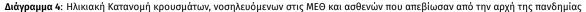
Σημ.: οι στήλες στο Διάγραμμα 2 εκφράζουν τον αριθμό νέων θανάτων με βάση την ημερομηνία θανάτου

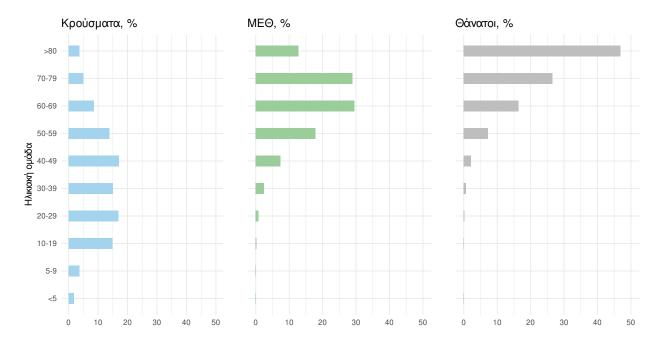
Η διαχρονική εξέλιξη των συνολικών κρουσμάτων και συνολικού αριθμού των θανάτων ασθενών COVID-19 παρουσιάζεται στο ακόλουθο διάγραμμα.



Σημ.: ευθεία γραμμή υποδηλώνει εκθετικό ρυθμό αύξησης της ασθένειας (σε λογαριθμική κλίμακα)

Ο αριθμός των ασθενών που νοσηλεύονται διασωληνωμένοι είναι 630 (59.2% άνδρες). Η διάμεση ηλικία τους είναι 65 έτη. Το 81.1% έχει υποκείμενο νόσημα ή/και ηλικία 70 ετών και άνω. Μεταξύ των ασθενών που νοσηλεύονται διασωληνωμένοι, 506 (80.32%) είναι ανεμβολίαστοι ή μερικώς εμβολιασμένοι και 124 (19.68%) είναι πλήρως εμβολιασμένοι. Από την αρχή της πανδημίας έχουν εξέλθει από τις ΜΕΘ 3.487 ασθενείς. Οι εισαγωγές 1 νέων ασθενών Covid-19 στα νοσοκομεία της επικράτειας είναι 483 (ημερήσια μεταβολή -5.48%). Ο μέσος όρος εισαγωγών του επταημέρου είναι 446 ασθενείς.Η διάμεση ηλικία των κρουσμάτων είναι 38 έτη (εύρος 0.2 έως 106 έτη), ενώ η διάμεση ηλικία των θανόντων είναι 78 έτη (εύρος 0.2 έως 106 έτη).





Ακολούθως παρουσιάζεται η ηλικιακή κατανομή των (α) συνολικών κρουσμάτων, (β) των περιστατικών που κατέληξαν σε θάνατο και (γ) των ασθενών που νοσηλεύονται διασωληνωμένοι:

Πίνακας 1: Ηλικιακή κατανομή επιβεβαιωμένων κρουσμάτων COVID-19

	Σύνολο κρουσμάτων COVID-19*	Θάνατοι ασθενών με COVID-19	Νοσηλευόμενοι διασωληνωθέντες	
Σύνολο				
0 – 17 ετών	149847 (16.5%)	3 (0.0%)	2 (0.3%)	
18 – 39 ετών	324096 (35.6%)	144 (0.8%)	21 (3.3%)	
40 – 64 ετών	324678 (35.7%)	2831 (15.9%)	280 (44.4%)	
65 και άνω	111658 (12.3%)	14801 (83.2%)	327 (51.9%)	
Άνδρες				
0 – 17 ετών	77886 (16.9%)	1 (0.0%)	2 (0.5%)	
18 – 39 ετών	169774 (36.9%)	105 (1.0%)	15 (4.0%)	
40 – 64 ετών	159730 (34.7%)	1880 (18.7%)	181 (48.3%)	
65 και άνω	52928 (11.5%)	8060 (80.2%)	177 (47.2%)	
Γυναίκες				
0 – 17 ετών	71960 (16.0%)	2 (0.0%)	0 (0.0%)	
18 – 39 ετών	154316 (34.3%)	39 (0.5%)	6 (2.4%)	
40 – 64 ετών	164934 (36.7%)	951 (12.3%)	99 (38.8%)	
65 και άνω	58724 (13.1%)	6741 (87.2%)	150 (58.8%)	

^{*} Τα στοιχεία αφορούν τα κρούσματα εκείνα για τα οποία είναι γνωστή και επιβεβαιωμένη η ηλικία τους

¹τα δεδομένα αφορούν τις εισαγωγές της προηγούμενης μέρας που έχουν δηλωθεί στο ΕΚΑΒ.

Κατανομή ανακοινωθέντων εγχώριων κρουσμάτων: Από το σύνολο των **6.602 νέων** κρουσμάτων του νέου ιού στη χώρα **17** είναι εισαγόμενα εκ των οποίων **14** εντοπίστηκαν κατόπιν ελέγχων στις πύλες εισόδου της χώρας . Η κατανομή των **6.585** νέων εγχώριων κρουσμάτων ανά Περιφερειακή Ενότητα παρουσιάζεται στον κατωτέρω πίνακα.²

Πίνακας 2: Ημερήσιος αριθμός και κρούσματα ανά 100.000 πληθυσμού επιβεβαιωμένων εγχώριων κρουσμάτων COVID-19 ανά περιφερειακή ενότητα στις 26 Νοεμβρίου 2021

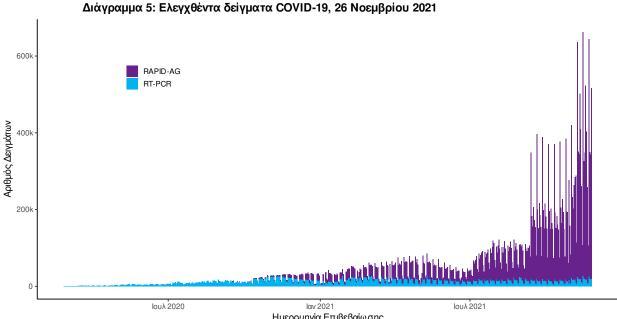
ПЕРІФЕРЕІАКН ENOTHTA	ΚΡΟΥΣΜΑΤΑ	ΜΕΣΟΣ ΟΡΟΣ ΚΡΟΥΣΜΑΤΩΝ ΤΩΝ ΤΕΛΕΥΤΑΙΩΝ 7 ΗΜΕΡΩΝ	ΚΡΟΥΣΜΑΤΑ ΑΝΑ 100000 ΠΛΗΘΥΣΜΟ	ПЕРІФЕРЕІАКН ЕПОТНТА	ΚΡΟΥΣΜΑΤΑ	ΜΕΣΟΣ ΟΡΟΣ ΚΡΟΥΣΜΑΤΩΝ ΤΩΝ ΤΕΛΕΥΤΑΙΩΝ 7 ΗΜΕΡΩΝ	ΚΡΟΥΣΜΑΤΑ ΑΝΑ 10000 ΠΛΗΘΥΣΜΟ
ΑΓΙΟ ΟΡΟΣ	5	1.14	276.09	ΛΑΚΩΝΙΑΣ	17	21.00	19.07
ΑΙΤΩΛΟΑΚΑΡΝΑΝΙΑΣ	138	127.29	65.46	ΛΑΡΙΣΑΣ	190	200.86	66.82
ΑΝΑΤΟΛΙΚΗΣ ΑΤΤΙΚΗΣ	246	194.00	48.97	ΛΑΣΙΘΙΟΥ	8	11.71	10.61
ΑΝΔΡΟΥ	2	0.43	21.69	ΛΕΣΒΟΥ	64	52.29	74.04
ΑΡΓΟΛΙΔΑΣ	39	44.71	40.19	ΛΕΥΚΑΔΑΣ	12	10.71	50.65
ΑΡΚΑΔΙΑΣ	39	31.57	44.99	ΛΗΜΝΟΥ	5	6.29	28.97
ΑΡΤΑΣ	38	38.29	55.98	ΜΑΓΝΗΣΙΑΣ	126	151.71	66.31
ΑΧΑΪΑΣ	213	197.57	68.64	ΜΕΣΣΗΝΙΑΣ	51	55.86	31.88
ΒΟΙΩΤΙΑΣ	67	53.43	56.82	MYKONOY	2	4.71	19.74
ΒΟΡΕΙΟΥ ΤΟΜΕΑ ΑΘΗΝΩΝ	226	201.14	38.2	NAEOY	7	4.86	33.59
ΓΡΕΒΕΝΩΝ	30	25.43	94.47	ΝΗΣΩΝ	38	28.43	50.9
ΔΡΑΜΑΣ	60	57.14	61.05	ΝΟΤΙΟΥ ΤΟΜΕΑ ΑΘΗΝΩΝ	201	183.57	37.94
ΔΥΤΙΚΗΣ ΑΤΤΙΚΗΣ	94	73.57	58.41	ΞΑΝΘΗΣ	65	67.43	58.44
ΔΥΤΙΚΟΥ ΤΟΜΕΑ ΑΘΗΝΩΝ	235	199.71	47.99	ПАРОУ	2	3.14	13.4
EBPOY	135	139.71	91.25	ΠΕΙΡΑΙΩΣ	202	202.00	44.99
ΕΥΒΟΙΑΣ	49	57.14	23.24	ΠΕΛΛΑΣ	113	109.29	80.9
ΕΥΡΥΤΑΝΙΑΣ	26	15.43	129.48	ΠΙΕΡΙΑΣ	100	90.86	78.93
ZAKYNOOY	14	14.71	34.35	ΠΡΕΒΕΖΑΣ	33	33.43	57.4
ΗΛΕΙΑΣ	55	36.71	34.53	PEOYMNOY	52	55.86	60.74
ΗΜΑΘΙΑΣ	110	106.29	78.23	ΡΟΔΟΠΗΣ	66	54.43	58.91
ΗΡΑΚΛΕΙΟΥ	172	151.00	56.3	ΡΟΔΟΥ	66	49.00	55.08
ΘΑΣΟΥ	9	8.14	65.36	ΣΑΜΟΥ	11	8.43	33.36
ΘΕΣΠΡΩΤΙΑΣ	13	13.71	29.83	ΣΕΡΡΩΝ	143	121.86	81.05
ΘΕΣΣΑΛΟΝΙΚΗΣ	1204	1024.57	108.44	ΣΠΟΡΑΔΩΝ	14	7.00	101.46
ΘΗΡΑΣ	7	4.14	37.07	THNOY	2	1.00	23.16
ΙΩΑΝΝΙΝΩΝ	112	86.71	66.71	ΤΡΙΚΑΛΩΝ	64	68.43	48.82
ΚΑΒΑΛΑΣ	51	53.86	40.83	ΦΘΙΩΤΙΔΑΣ	120	119.71	75.84
KANYMNOY	2	5.57	6.79	ΦΛΩΡΙΝΑΣ	48	33.86	93.36
ΚΑΡΔΙΤΣΑΣ	76	76.14	66.93	ΦΩΚΙΔΑΣ	20	13.00	49.57
ΚΑΣΤΟΡΙΑΣ	54	40.43	107.31	ΧΑΛΚΙΔΙΚΗΣ	70	58.57	66.1
KEAΣ - KYΘNOY	2	1.71	51.14	ΧΑΝΙΩΝ	56	49.00	35.76
KENTPIKOY TOMEA AΘΗΝΩΝ	512	421.86	49.73	XIOY	2	3.57	3.8
ΚΕΡΚΥΡΑΣ	114	75.43	109.23	ΥΠΟ ΔΙΕΡΕΥΝΗΣΗ	125		
ΚΕΦΑΛΛΗΝΙΑΣ	12	11.14	33.52				
ΚΙΛΚΙΣ	66	68.29	82.07				
ΚΟΖΑΝΗΣ	175	137.00	116.51				
ΚΟΡΙΝΘΙΑΣ	77	69.86	53.07				
ΚΩ	11	10.14	31.98				

²Η παρούσα κατανομή δύναται να τροποποιηθεί ανάλογα τα διαθέσιμα επιδημιολογικά δεδομένα, αναγράφονται μόνο οι ΠΕ με καταγεγραμμένα κρούσματα

Δείγματα που έχουν ελεγχθεί: Από την 1η Ιανουαρίου 2020 μέχρι σήμερα, στα εργαστήρια που διενεργούν ελέγχους για τον νέο κορωνοϊό (SARS-CoV-2) και που δηλώνουν συστηματικά το σύνολο των δειγμάτων που ελέγχουν, έχουν συνολικά ελεγχθεί 7.428.781 κλινικά δείγματα ενώ από Μονάδες Υγείας και Κλιμάκια του ΕΟΔΥ που διενεργούν ελέγχους Rapid Ag έχουν ελεγχθεί 27.561.467 δείγματα. Ο μέσος όρος του επταημέρου είναι 374.392 δειγματοληπτικοί έλεγχοι.

Αυτοδιαγνωστικοί έλεγχοι (Self-tests): Έως 25 Νοεμβρίου 2021, έχουν καταγραφεί ηλεκτρονικά **55.631.006** δηλώσεις αποτελέσματος αυτοδιαγνωστικού ελέγχου, ενώ **3.259.690** άτομα προσήλθαν για επανέλεγχο.

Μαζικές Δειγματοληψίες ΕΟΔΥ: Στις 25 Νοεμβρίου 2021, πραγματοποιήθηκαν 188 δράσεις δειγματοληπτικών ελέγχων από τις Κινητές Ομάδες Υγείας (ΚΟΜΥ) του ΕΟΔΥ, στις οποίες διενεργήθηκαν 28.913 έλεγχοι Rapid Ag και ανευρέθηκαν 879 θετικά (3,04%).

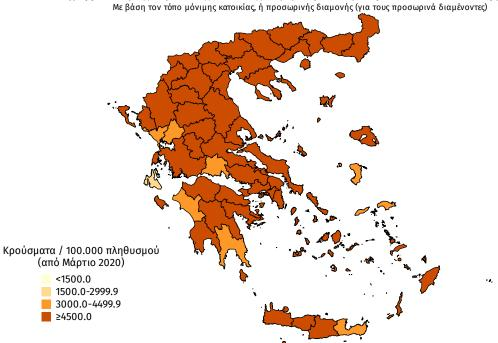


Αιάγραμμα 6: Ελεγχθέντα δείγματα αυτοδιαγνωστικών ελέγχων COVID-19, 26 Νοεμβρίου 2021

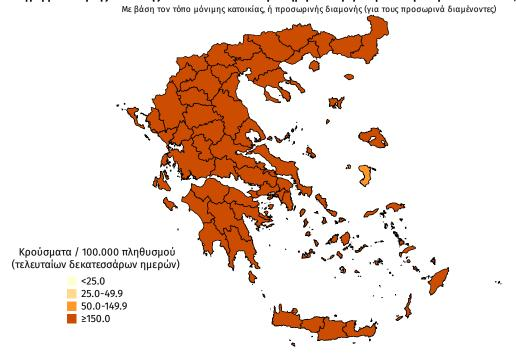
Ημερομηνία Δήλωσης

Γεωγραφική διασπορά: Ο χάρτης αποτυπώνει τη γεωγραφική κατανομή των συνολικών κρουσμάτων COVID-19 (από την αρχή της επιδημίας) ανά Περιφερειακή Ενότητα της χώρας, με βάση την δηλωθείσα διεύθυνση μόνιμης κατοικίας του ασθενούς, ή τη διεύθυνση προσωρινής διαμονής για τους τουρίστες και άλλους προσωρινά διαμένοντες στην Ελλάδα. Συμπεριλαμβάνονται τόσο κρούσματα με ιστορικό ταξιδίου ("εισαγόμενα") όσο και κρούσματα με πιθανή εγχώρια μετάδοση.

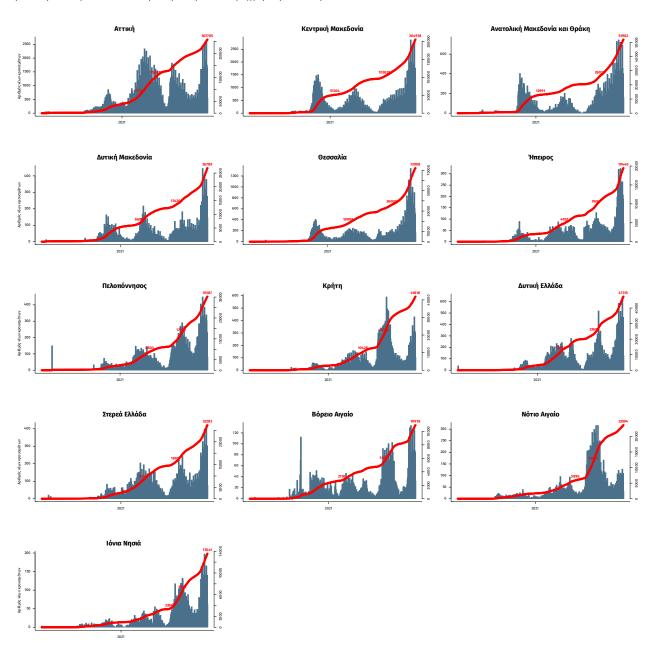
Διάγραμμα 7: Χάρτης αθροιστικής επίπτωσης επιβεβαιωμένων κρουσμάτων COVID-19, 26 Νοεμβρίου 2021



Διάγραμμα 8: Χάρτης επίπτωσης τελευταίων δεκατεσσάρων ημερών επιβεβαιωμένων κρουσμάτων COVID-19, 26 Νοεμβρίου 2021



Παράρτημα 1: Επιδημικές καμπύλες κρουσμάτων COVID-19 με βάση την δηλωθείσα διεύθυνση μόνιμης κατοικίας του κρούσματος ή τη διεύθυνση προσωρινής διαμονής για τους τουρίστες και άλλους προσωρινά διαμένοντες στην Ελλάδα. Συμπεριλαμβάνονται τόσο κρούσματα με ιστορικό ταξιδίου όσο και κρούσματα με πιθανή εγχώρια μετάδοση.



Σημ.: οι στήλες εκφράζουν τον αριθμό νέων κρουσμάτων με βάση την ημερομηνία λήψης εργαστηριακού δείγματος, και όχι με βάση την ημερομηνία ανακοίνωσης των κρουσμάτων.