

Ημερήσια έκθεση επιδημιολογικής επιτήρησης λοίμωξης από το νέο κορωνοϊό (COVID-19)

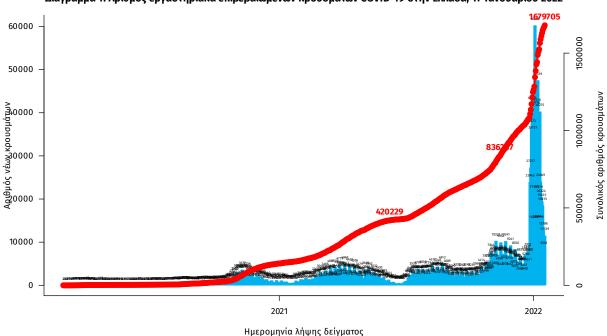
Δεδομένα έως 17 Ιανουαρίου 2022, ώρα 15:00

Εισαγωγή

Τα στοιχεία που παρουσιάζονται αφορούν περιστατικά από την επιδημιολογική επιτήρηση της νόσου από το νέο κορωνοϊό (COVID-19), με βάση τα δεδομένα που έχουν δηλωθεί στον ΕΟΔΥ και καταγραφεί μέχρι τις 17 Ιανουαρίου 2022 (ώρα 15:00).

Τα νέα εργαστηριακά επιβεβαιωμένα κρούσματα της νόσου που καταγράφηκαν τις τελευταίες 24 ώρες είναι 18.834, εκ των οποίων 45 εντοπίστηκαν κατόπιν ελέγχων στις πύλες εισόδου της χώρας. Ο συνολικός αριθμός των κρουσμάτων ανέρχεται σε 1.679.705 (ημερήσια μεταβολή +1.1%), εκ των οποίων 49.8% άνδρες. Με βάση τα επιβεβαιωμένα κρούσματα των τελευταίων 7 ημερών, 473 θεωρούνται σχετιζόμενα με ταξίδι από το εξωτερικό και 2.148 είναι σχετιζόμενα με ήδη γνωστό κρούσμα.

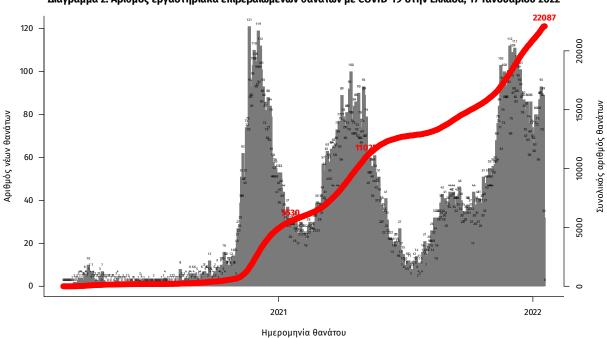
Ημερήσια εξέλιξη της πανδημίας: Η ημερήσια κατανομή των επιβεβαιωμένων κρουσμάτων είναι η ακόλουθη (η γραμμή παριστάνει την συνολική, αθροιστική κατανομή των κρουσμάτων).



Διάγραμμα 1: Αριθμός εργαστηριακά επιβεβαιωμένων κρουσμάτων COVID-19 στην Ελλάδα, 17 Ιανουαρίου 2022

Σημ.: οι στήλες στο Διάγραμμα 1 εκφράζουν τον αριθμό νέων κρουσμάτων με βάση την ημερομηνία λήψης εργαστηριακού δείγματος, και όχι με βάση την ημερομηνία ανακοίνωσης των κρουσμάτων.

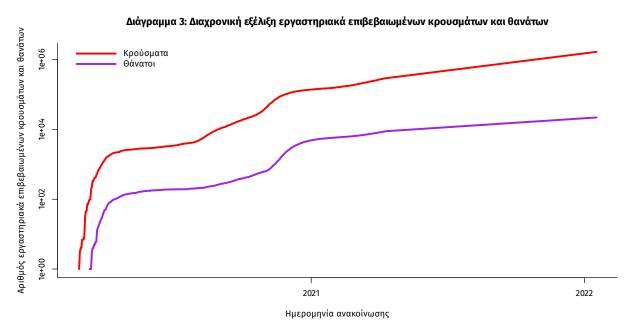
Οι νέοι **θάνατοι** ασθενών με COVID-19 είναι **101**, ενώ από την έναρξη της επιδημίας έχουν καταγραφεί συνολικά **22.087 θάνατοι**. ¹ Το 95.1% είχε υποκείμενο νόσημα ή/και ηλικία 70 ετών και άνω.



Διάγραμμα 2: Αριθμός εργαστηριακά επιβεβαιωμένων θανάτων με COVID-19 στην Ελλάδα, 17 Ιανουαρίου 2022

Σημ.: οι στήλες στο Διάγραμμα 2 εκφράζουν τον αριθμό νέων θανάτων με βάση την ημερομηνία θανάτου

Η διαχρονική εξέλιξη των συνολικών κρουσμάτων και συνολικού αριθμού των θανάτων ασθενών COVID-19 παρουσιάζεται στο ακόλουθο διάγραμμα.

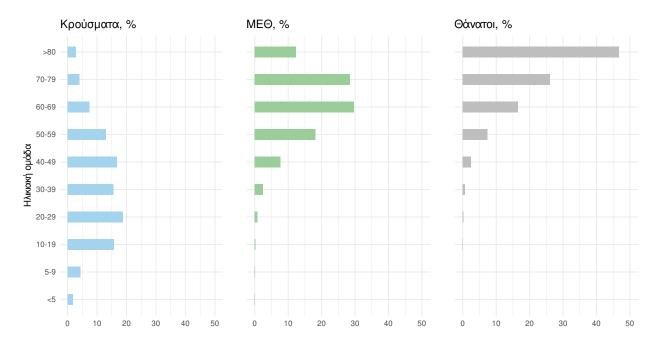


Σημ.: ευθεία γραμμή υποδηλώνει εκθετικό ρυθμό αύξησης της ασθένειας (σε λογαριθμική κλίμακα)

¹Πραγματοποιήθηκε ενσωμάτωση θανάτων που καταγράφηκαν με καθυστέρηση στο Εθνικό Μητρώο COVID19

Ο αριθμός των ασθενών που νοσηλεύονται διασωληνωμένοι είναι 672 (59.5% άνδρες). Η διάμεση ηλικία τους είναι 65 έτη. Το 79.2% έχει υποκείμενο νόσημα ή/και ηλικία 70 ετών και άνω. Μεταξύ των ασθενών που νοσηλεύονται διασωληνωμένοι, 549 (81.7%) είναι ανεμβολίαστοι ή μερικώς εμβολιασμένοι και 123 (18.3%) είναι πλήρως εμβολιασμένοι. Από την αρχή της πανδημίας έχουν εξέλθει από τις ΜΕΘ 3.904 ασθενείς. Οι εισαγωγές² νέων ασθενών Covid-19 στα νοσοκομεία της επικράτειας είναι 472 (ημερήσια μεταβολή -16.16%). Ο μέσος όρος εισαγωγών του επταημέρου είναι 555 ασθενείς. Η διάμεση ηλικία των κρουσμάτων είναι 36 έτη (εύρος 0.2 έως 106 έτη), ενώ η διάμεση ηλικία των θανόντων είναι 78 έτη (εύρος 0.2 έως 106 έτη).





Ακολούθως παρουσιάζεται η ηλικιακή κατανομή των (α) συνολικών κρουσμάτων, (β) των περιστατικών που κατέληξαν σε θάνατο και (γ) των ασθενών που νοσηλεύονται διασωληνωμένοι:

Πίνακας 1: Ηλικιακή κατανομή επιβεβαιωμένων κρουσμάτων COVID-19

	Σύνολο κρουσμάτων COVID-19*	Θάνατοι ασθενών με COVID-19	Νοσηλευόμενοι διασωληνωθέντες	
Σύνολο				
0 – 17 ετών	300666 (17.9%)	5 (0.0%)	2 (0.3%)	
18 – 39 ετών	640121 (38.2%)	179 (0.8%)	35 (5.2%)	
40 – 64 ετών	568514 (33.9%)	3667 (16.6%)	294 (43.8%)	
65 και άνω	165847 (9.9%)	18236 (82.6%)	341 (50.7%)	
Άνδρες				
0 – 17 ετών	154902 (18.6%)	2 (0.0%)	0 (0.0%)	
18 – 39 ετών	326428 (39.1%)	133 (1.1%)	26 (6.5%)	
40 – 64 ετών	274904 (32.9%)	2424 (19.7%)	193 (48.4%)	
65 και άνω	78181 (9.4%)	9731 (79.2%)	180 (45.1%)	
Γυναίκες				
0 – 17 ετών	145763 (17.3%)	3 (0.0%)	2 (0.7%)	
18 – 39 ετών	313687 (37.3%)	46 (0.5%)	9 (3.3%)	
40 – 64 ετών	293595 (34.9%)	1243 (12.7%)	101 (37.0%)	
65 και άνω	87660 (10.4%)	8505 (86.8%)	161 (59.0%)	

^{*} Τα στοιχεία αφορούν τα κρούσματα εκείνα για τα οποία είναι γνωστή και επιβεβαιωμένη η ηλικία τους

²τα δεδομένα αφορούν τις εισαγωγές της προηγούμενης μέρας που έχουν δηλωθεί στο ΕΚΑΒ.

Κατανομή ανακοινωθέντων εγχώριων κρουσμάτων: Από το σύνολο των **18.834 νέων** κρουσμάτων του νέου ιού στη χώρα **50** είναι εισαγόμενα εκ των οποίων **45** εντοπίστηκαν κατόπιν ελέγχων στις πύλες εισόδου της χώρας . Η κατανομή των **18.784** νέων εγχώριων κρουσμάτων ανά Περιφερειακή Ενότητα παρουσιάζεται στον κατωτέρω πίνακα.³

Πίνακας 2: Ημερήσιος αριθμός και κρούσματα ανά 100.000 πληθυσμού επιβεβαιωμένων εγχώριων κρουσμάτων COVID-19 ανά περιφερειακή ενότητα στις 17 Ιανουαρίου 2022

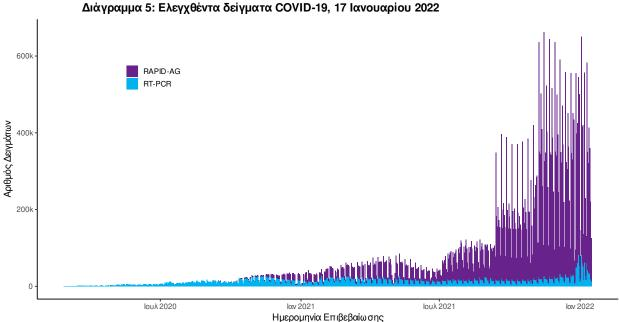
			POYΣMATA ANA 10000			ΜΕΣΟΣ ΟΡΟΣ ΚΡΟΥΣΜΑΤΩΝ	ΚΡΟΥΣΜΑΤΑ ΑΝΑ 10000
ΠΕΡΙΦΕΡΕΙΑΚΗ ENOTHTA	ΚΡΟΥΣΜΑΤΑ	ΤΩΝ ΤΕΛΕΥΤΑΙΩΝ 7 ΗΜΕΡΩΝ	ΠΛΗΘΥΣΜΟ	ПЕРІФЕРЕІАКН ЕПОТНТА	ΚΡΟΥΣΜΑΤΑ	ΤΩΝ ΤΕΛΕΥΤΑΙΩΝ 7 ΗΜΕΡΩΝ	ΠΛΗΘΥΣΜΟ
ΑΙΤΩΛΟΑΚΑΡΝΑΝΙΑΣ	287	261,14 763.29	136,15	ΚΟΡΙΝΘΙΑΣ	261 52	236,00 44.14	179,9
ΑΝΑΤΟΛΙΚΗΣ ΑΤΤΙΚΗΣ	870		173,19	ΚΩ			151,18
ΑΝΔΡΟΥ	12	10,86	130,14	ΛΑΚΩΝΙΑΣ	79	70,00	88,63
ΑΡΓΟΛΙΔΑΣ	199	138,29	205,06	ΛΑΡΙΣΑΣ	456	430,14	160,38
ΑΡΚΑΔΙΑΣ	99	96,57	114,21	ΛΑΣΙΘΙΟΥ	165	119,71	218,89
ΑΡΤΑΣ	124	93,71	182,68	ΛΕΣΒΟΥ	134	115,00	155,03
ΑΧΑΪΑΣ	685	572,14	220,76	ΛΕΥΚΑΔΑΣ	53	38,43	223,69
ΒΟΙΩΤΙΑΣ	151	157,71	128,05	ΛΗΜΝΟΥ	26	22,14	150,62
ΒΟΡΕΙΟΥ ΤΟΜΕΑ ΑΘΗΝΩΝ	833	814,14	140,79	ΜΑΓΝΗΣΙΑΣ	290	250,00	152,62
ΓΡΕΒΕΝΩΝ	32	26,71	100,77	ΜΕΣΣΗΝΙΑΣ	213	192,71	133,16
ΔΡΑΜΑΣ	168	138,71	170,93	MHΛΟΥ	11	6,57	110,75
ΔΥΤΙΚΗΣ ΑΤΤΙΚΗΣ	350	315,57	217,49	MYKONOY	37	27,00	365,11
ΔΥΤΙΚΟΥ ΤΟΜΕΑ ΑΘΗΝΩΝ	970	798,00	198,09	NAEOY	41	30,57	196,77
EBPOY	259	188,00	175,06	ΝΗΣΩΝ	108	99,14	144,67
ΕΥΒΟΙΑΣ	367	294,00	174,09	ΝΟΤΙΟΥ ΤΟΜΕΑ ΑΘΗΝΩΝ	833	714,14	157,22
ΕΥΡΥΤΑΝΙΑΣ	25	16,43	124,5	ΞΑΝΘΗΣ	161	117,71	144,76
ZAKYNOOY	58	44,86	142,3	ПАРОУ	19	18,86	127,29
ΗΛΕΙΑΣ	239	202,00	150,03	ΠΕΙΡΑΙΩΣ	1055	896,29	234,97
ΗΜΑΘΙΑΣ	153	139,14	108,81	ΠΕΛΛΑΣ	172	138,29	123,14
ΗΡΑΚΛΕΙΟΥ	820	641,57	268,42	ΠΙΕΡΙΑΣ	268	221,57	211,53
ΘΑΣΟΥ	11	12,29	79,88	ΠΡΕΒΕΖΑΣ	84	65,43	146,11
ΘΕΣΠΡΩΤΙΑΣ	89	58,00	204,19	PEOYMNOY	260	214,29	303,71
ΘΕΣΣΑΛΟΝΙΚΗΣ	1685	1595,86	151,76	ΡΟΔΟΠΗΣ	172	121,57	153,52
ΘΗΡΑΣ	68	45,14	360.11	ΡΟΔΟΥ	247	264,71	206.13
ΙΘΑΚΗΣ	5	2,71	154.75	ΣΑΜΟΥ	41	39,14	124.33
ΙΚΑΡΙΑΣ	11	8,43	111.31	ΣΕΡΡΩΝ	140	143,43	79.35
ΙΩΑΝΝΙΝΩΝ	234	255.00	139.37	ΣΠΟΡΑΔΩΝ	20	14,57	144.95
ΚΑΒΑΛΑΣ	177	163.14	141.69	ΣΥΡΟΥ	29	25.14	134.84
KANYMNOY	33	27,14	112.05	THNOY	12	12,86	138.95
ΚΑΡΔΙΤΣΑΣ	102	112.43	89.83	ΤΡΙΚΑΛΩΝ	168	146,71	128.16
КАРПАӨОҮ	5	6,29	68.4	ΦΘΙΟΤΙΛΑΣ	171	173,71	108.07
ΚΑΣΤΟΡΙΑΣ	155	103.00	308.02	ΦΛΩΡΙΝΑΣ	66	76.43	128.37
ΚΕΑΣ - ΚΥΘΝΟΥ	1	1.57	25.57	ΦΩΚΙΔΑΣ	39	31,29	96.67
ENTPIKOY TOMFA AOHNON	1832	1746.14	177.95	ΧΑΛΚΙΛΙΚΗΣ	182	137.00	171.85
KEPKYPAΣ	200	161,86	191.62	XANION	549	408,29	350.61
ΚΕΦΑΛΛΗΝΙΑΣ	65	44.43	181.56	XIOY	113	71.29	214.53
ΚΙΛΚΙΣ	76	68.29	94.51	ΥΠΟ ΔΙΕΡΕΥΝΗΣΗ	369	,1,2,	214,00
ΚΟΖΑΝΗΣ	238	208.14	158.46	IIIO AILFEINIIZII	303		

³Η παρούσα κατανομή δύναται να τροποποιηθεί ανάλογα τα διαθέσιμα επιδημιολογικά δεδομένα, αναγράφονται μόνο οι ΠΕ με καταγεγραμμένα κρούσματα

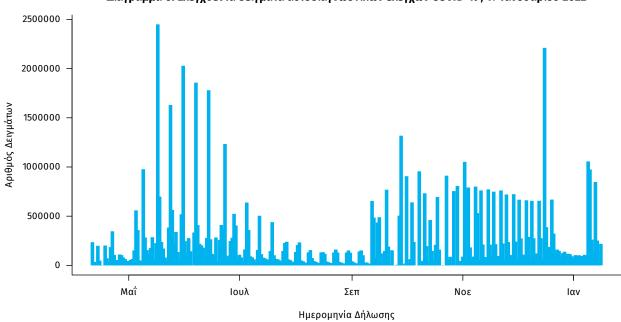
Δείγματα που έχουν ελεγχθεί: Από την 1η Ιανουαρίου 2020 μέχρι σήμερα, στα εργαστήρια που διενεργούν ελέγχους για τον νέο κορωνοϊό (SARS-CoV-2) και που δηλώνουν συστηματικά το σύνολο των δειγμάτων που ελέγχουν, έχουν συνολικά ελεγχθεί 8.915.931 κλινικά δείγματα ενώ από Μονάδες Υγείας και Κλιμάκια του ΕΟΔΥ που διενεργούν ελέγχους Rapid Ag έχουν ελεγχθεί 43.973.658 δείγματα. Ο μέσος όρος του επταημέρου είναι 338.964 δειγματοληπτικοί έλεγχοι.

Αυτοδιαγνωστικοί έλεγχοι (Self-tests): Έως 16 Ιανουαρίου 2022, έχουν καταγραφεί ηλεκτρονικά 71.673.425 δηλώσεις αποτελέσματος αυτοδιαγνωστικού ελέγχου, ενώ 4.119.798 άτομα προσήλθαν για επανέλεγχο.

Μαζικές Δειγματοληψίες ΕΟΔΥ: Στις 16 Ιανουαρίου 2022, πραγματοποιήθηκαν 42 δράσεις δειγματοληπτικών ελέγχων από τις Κινητές Ομάδες Υγείας (ΚΟΜΥ) του ΕΟΔΥ, στις οποίες διενεργήθηκαν 16.735 έλεγχοι Rapid Ag και ανευρέθηκαν 1.587 θετικά (9,48%).



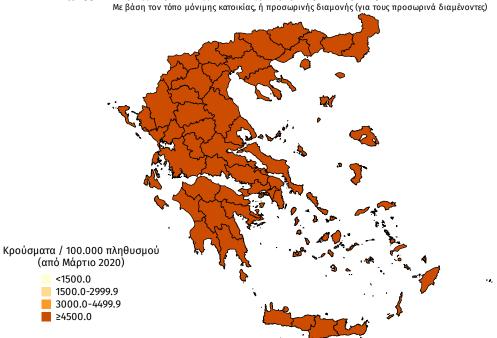
Αριθμός Δειγμόπων Ημερομηνία Επιβεβαίω σης



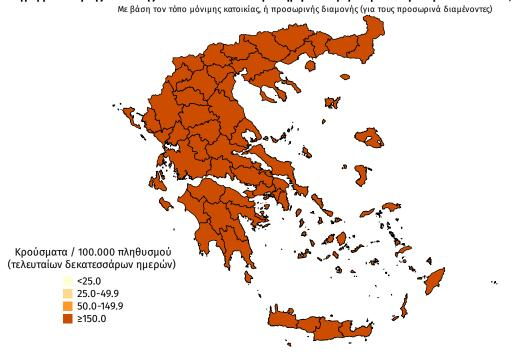
Διάγραμμα 6: Ελεγχθέντα δείγματα αυτοδιαγνωστικών ελέγχων COVID-19, 17 Ιανουαρίου 2022

Γεωγραφική διασπορά: Ο χάρτης αποτυπώνει τη γεωγραφική κατανομή των συνολικών κρουσμάτων COVID-19 (από την αρχή της επιδημίας) ανά Περιφερειακή Ενότητα της χώρας, με βάση την δηλωθείσα διεύθυνση μόνιμης κατοικίας του ασθενούς, ή τη διεύθυνση προσωρινής διαμονής για τους τουρίστες και άλλους προσωρινά διαμένοντες στην Ελλάδα. Συμπεριλαμβάνονται τόσο κρούσματα με ιστορικό ταξιδίου ("εισαγόμενα") όσο και κρούσματα με πιθανή εγχώρια μετάδοση.

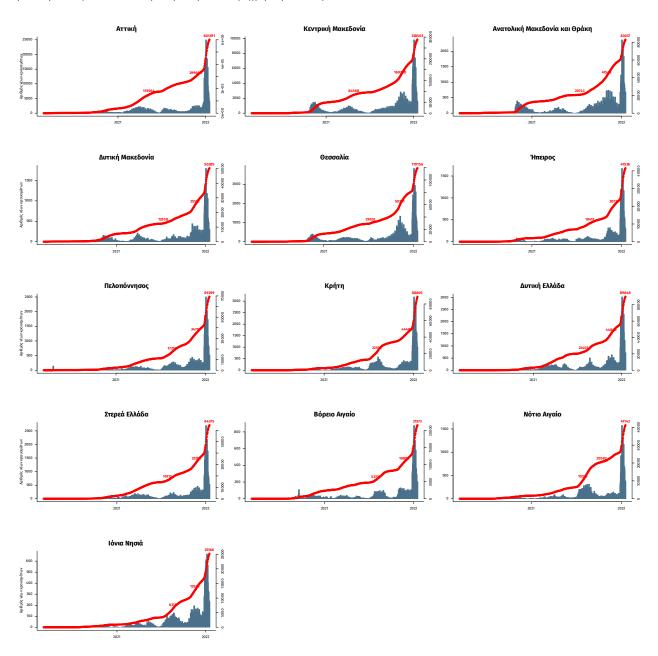
Διάγραμμα 7: Χάρτης αθροιστικής επίπτωσης επιβεβαιωμένων κρουσμάτων COVID-19, 17 Ιανουαρίου 2022



Διάγραμμα 8: Χάρτης επίπτωσης τελευταίων δεκατεσσάρων ημερών επιβεβαιωμένων κρουσμάτων COVID-19, 17 Ιανουαρίου 2022



Παράρτημα 1: Επιδημικές καμπύλες κρουσμάτων COVID-19 με βάση την δηλωθείσα διεύθυνση μόνιμης κατοικίας του κρούσματος ή τη διεύθυνση προσωρινής διαμονής για τους τουρίστες και άλλους προσωρινά διαμένοντες στην Ελλάδα. Συμπεριλαμβάνονται τόσο κρούσματα με ιστορικό ταξιδίου όσο και κρούσματα με πιθανή εγχώρια μετάδοση.



Σημ.: οι στήλες εκφράζουν τον αριθμό νέων κρουσμάτων με βάση την ημερομηνία λήψης εργαστηριακού δείγματος, και όχι με βάση την ημερομηνία ανακοίνωσης των κρουσμάτων.